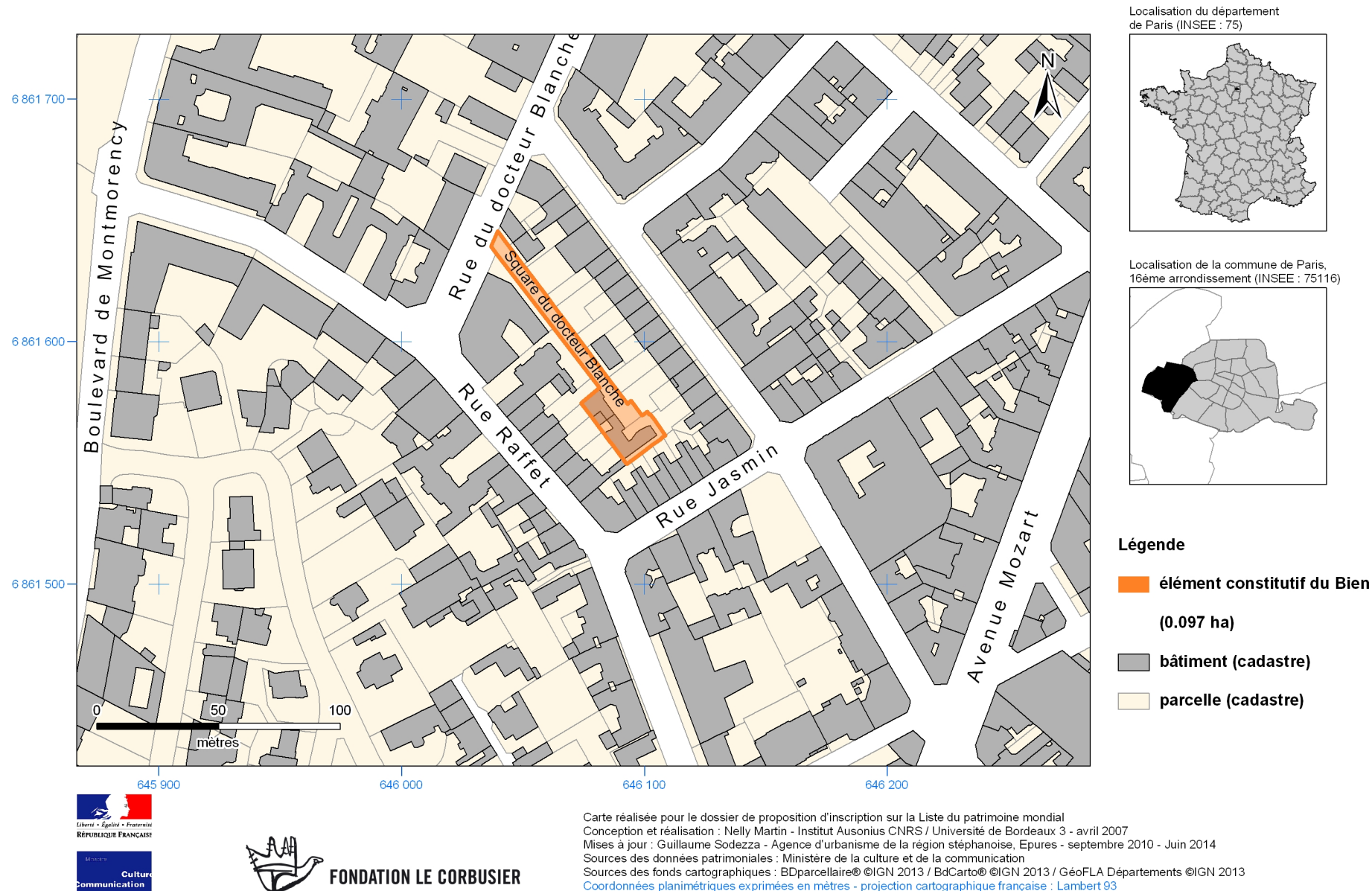
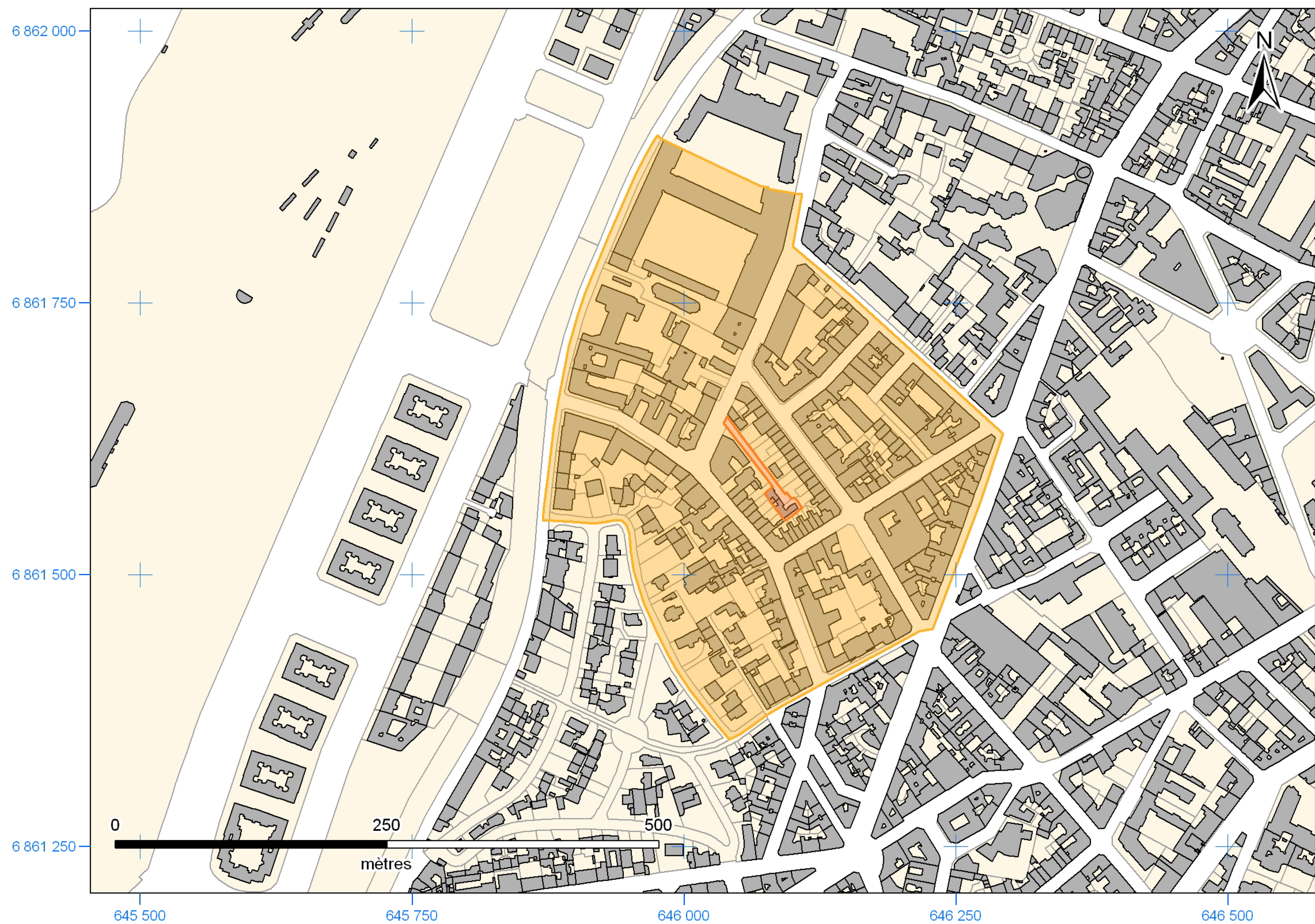


## 01 a - Maisons La Roche et Jeanneret : délimitation de l'élément constitutif du Bien

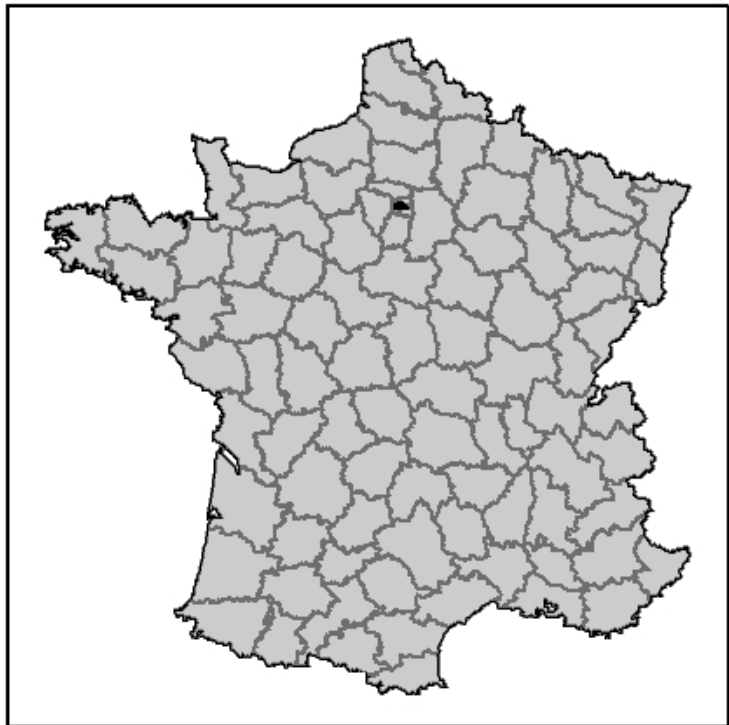




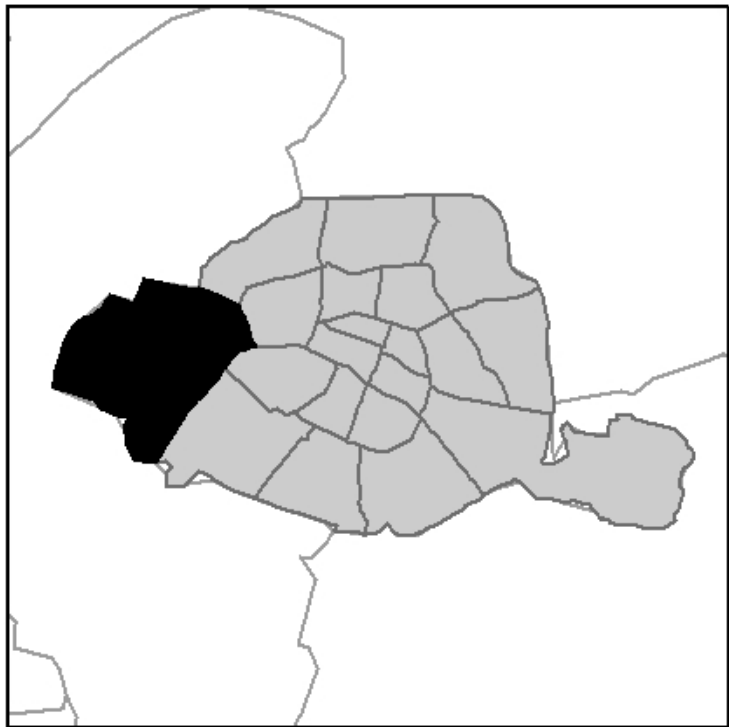
# 01 b - Maisons La Roche et Jeanneret : délimitation de l'élément constitutif du Bien et de sa zone tampon



Localisation du département  
de Paris (INSEE : 75)



Localisation de la commune de Paris,  
16ème arrondissement (INSEE : 75116)



**Proposition d'inscription  
(superficies en hectares)**

**élément constitutif du Bien**  
**(0.097 ha)**

**zone tampon (13.644 ha)**

**bâtiment (cadastre)**

**parcelle (cadastre)**

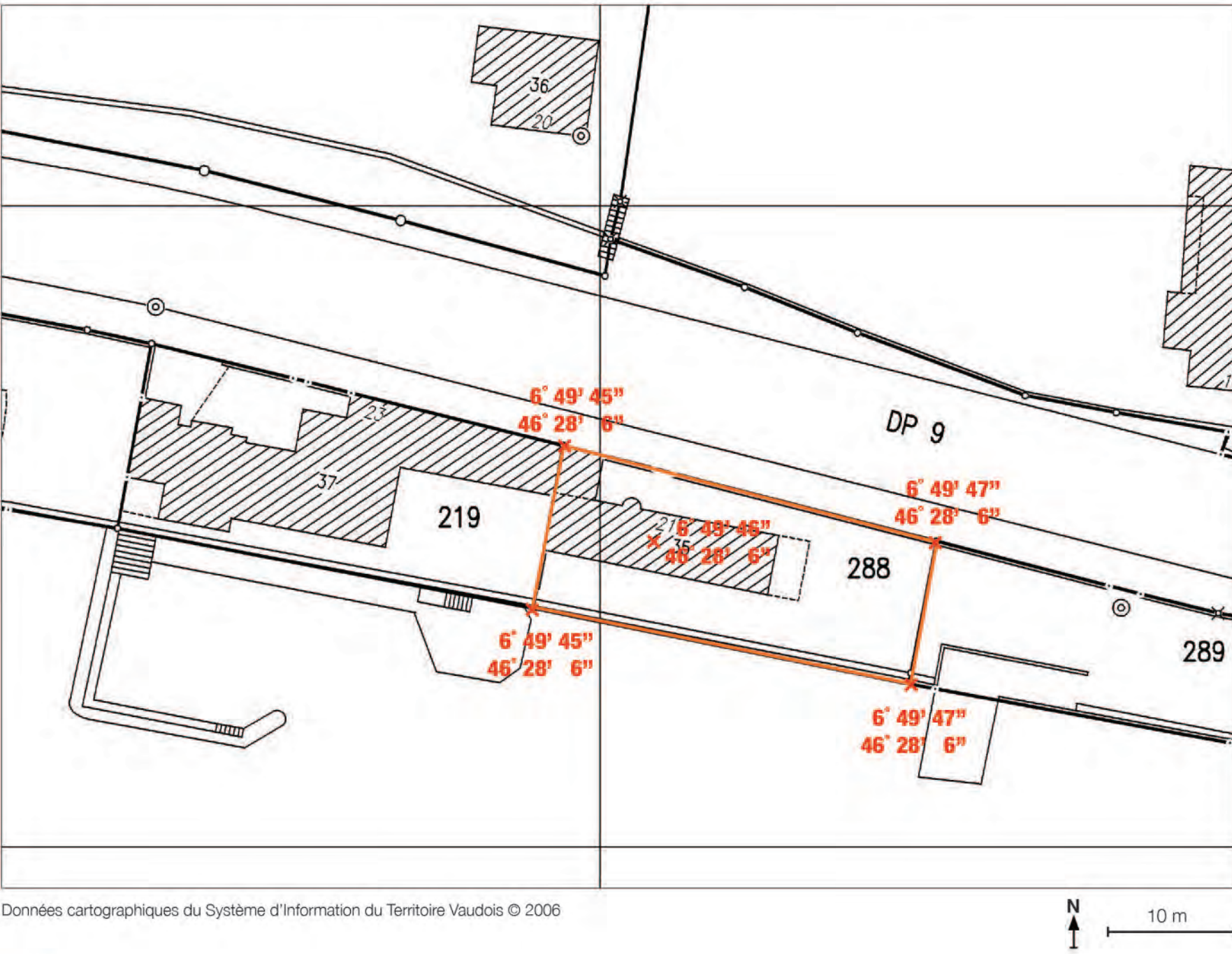


**FONDATION LE CORBUSIER**

Carte réalisée pour le dossier de proposition d'inscription sur la Liste du patrimoine mondial  
Conception et réalisation : Nelly Martin - Institut Ausonius CNRS / Université de Bordeaux 3 - avril 2007  
Mises à jour : Guillaume Sodezza - Agence d'urbanisme de la région stéphanoise, Epures - septembre 2010 - Juin 2014  
Sources des données patrimoniales : Ministère de la culture et de la communication  
Sources des fonds cartographiques : BDparcellaire© IGN 2013 / BdCarto© IGN 2013 / GéoFLA Départements ©IGN 2013  
Coordonnées planimétriques exprimées en mètres - projection cartographique française : Lambert 93



# No. 2: Petite maison au bord du lac Léman, Corseaux, Suisse (carte au 1/500)



Données cartographiques du Système d'Information du Territoire Vaudois © 2006


 Schweizerische Eidgenossenschaft  
 Confédération suisse  
 Confederazione Svizzera  
 Confederaziun svizra

Département fédéral de l'intérieur DFI  
 Office fédéral de la culture OFC

— Éléments constitutifs du bien proposé pour inscription

Localisation du canton de Vaud



© 2007, Office fédéral de topographie. Tous droits réservés

Localisation de la commune de Corseaux



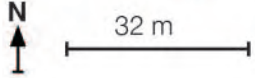
Données cartographiques du Système d'Information du Territoire Vaudois © 2006




No. 2: Petite maison au bord du lac Léman, Corseaux, Suisse (carte au 1/1'600)





Données cartographiques du Système d'Information du Territoire Vaudois © 2006



 Schweizerische Eidgenossenschaft  
Confédération suisse  
Confederazione Svizzera  
Confederaziun svizra

Département fédéral de l'intérieur DFI  
Office fédéral de la culture OFC

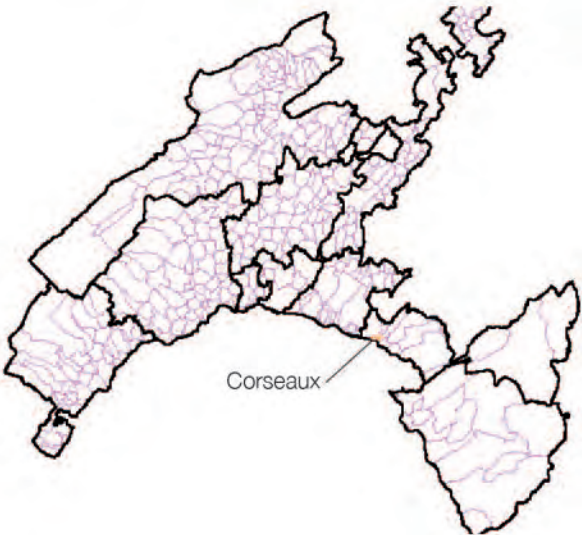
 **Élément constitutif du bien proposé pour inscription**  
 **Zone tampon (5.8 ha)**

Localisation du canton de Vaud



© 2007, Office fédéral de topographie. Tous droits réservés

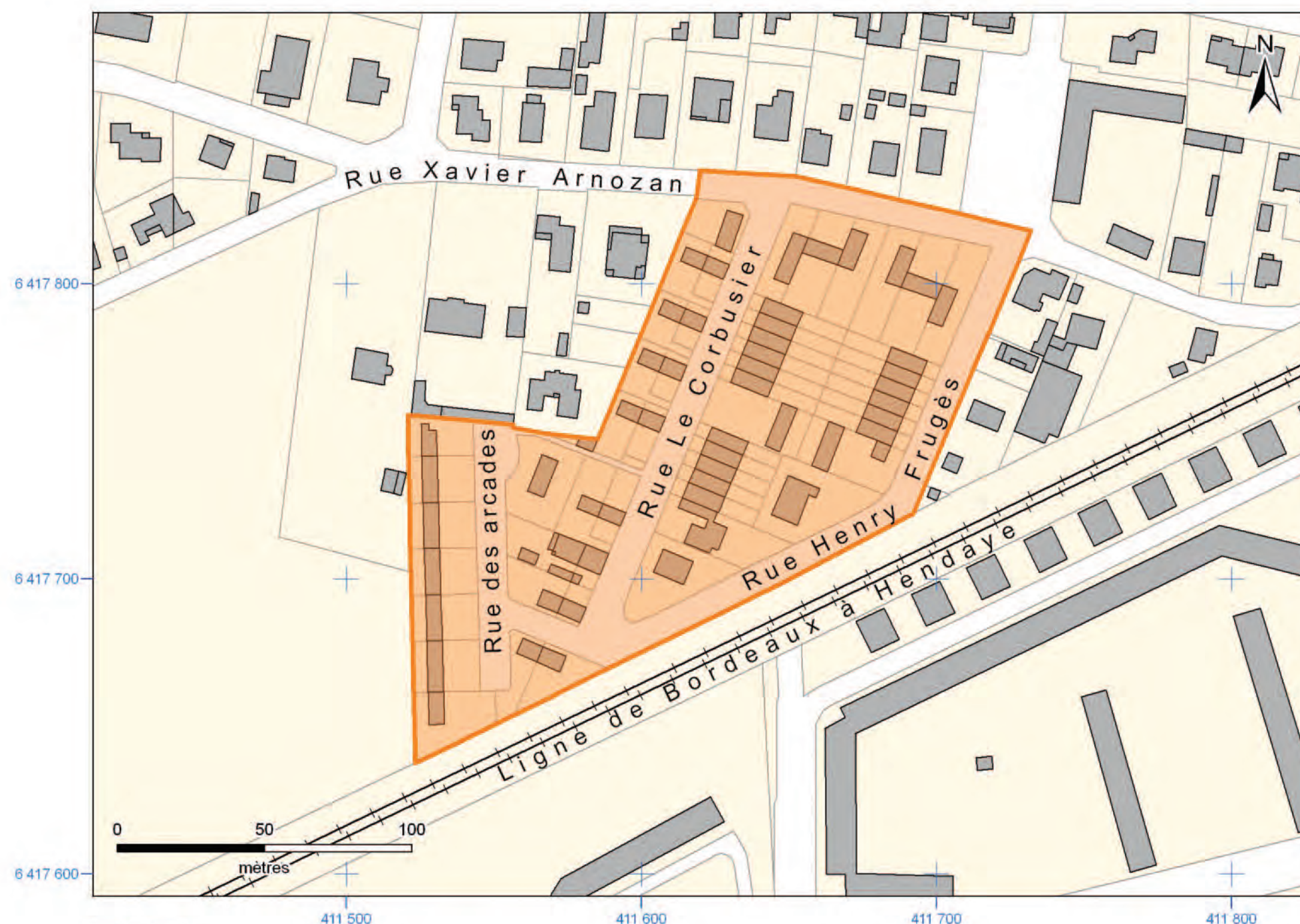
Localisation de la commune de Corseaux



Données cartographiques du Système d'Information du Territoire Vaudois © 2006



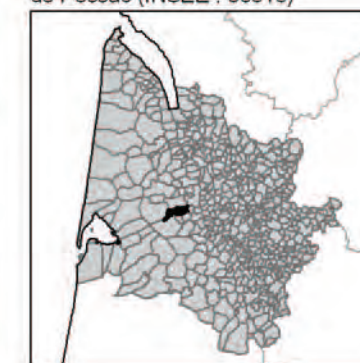
### 03 a - Cité Frugès : délimitation de l'élément constitutif du Bien



Localisation du département  
de la Gironde (INSEE : 33)



Localisation de la commune  
de Pessac (INSEE : 33318)



#### Légende

- élément constitutif du Bien  
(2.179 ha)
- bâtiment (cadastre)
- parcelle (cadastre)
- voie ferrée

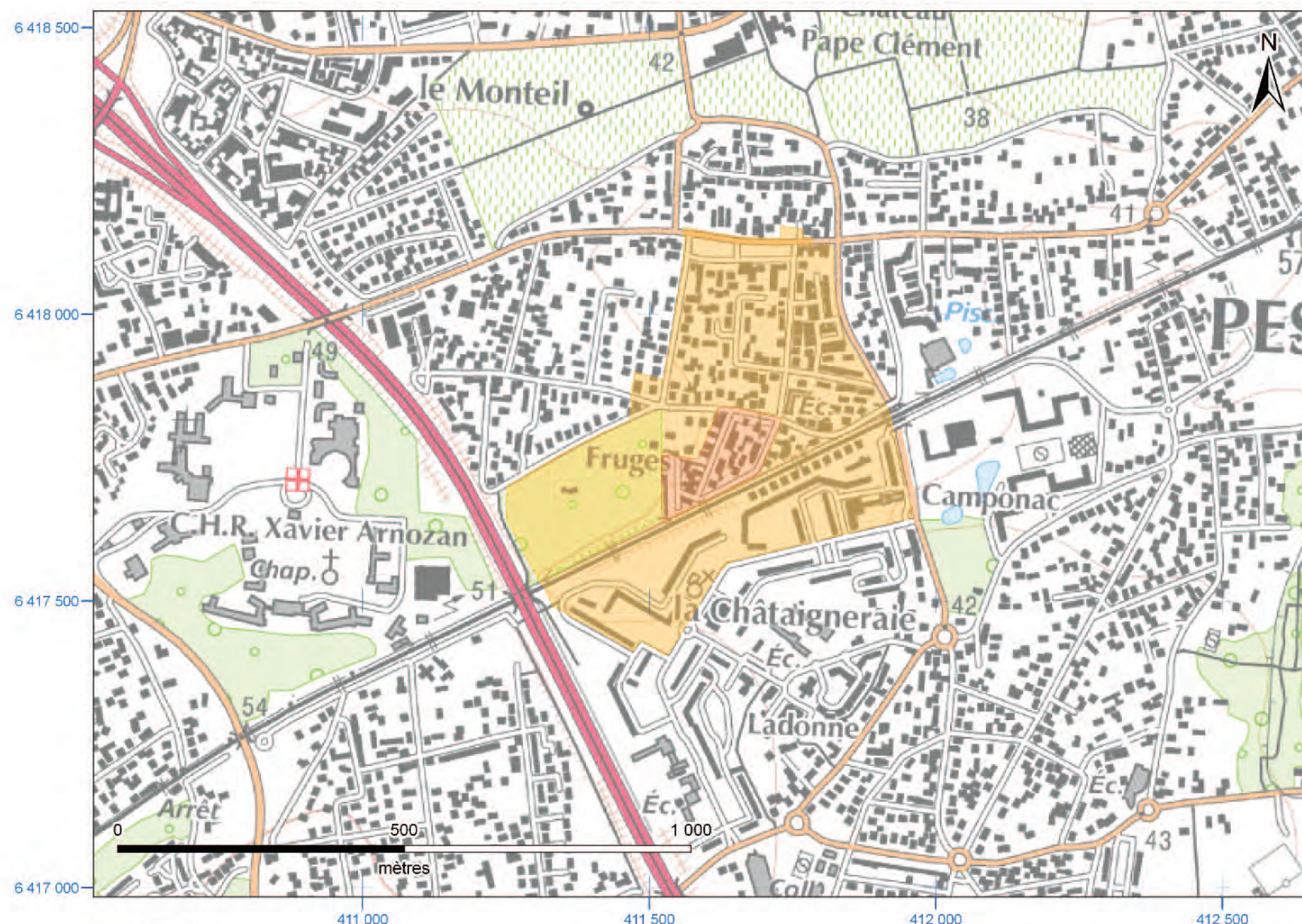


FONDATION LE CORBUSIER

Carte réalisée pour le dossier de proposition d'inscription sur la Liste du patrimoine mondial  
Conception et réalisation : Nelly Martin - Institut Ausonius CNRS / Université de Bordeaux 3 - avril 2007  
Mises à jour : Guillaume Sodezza - Agence d'urbanisme de la région stéphanoise, Epures - septembre 2010 - Juin 2014  
Sources des données patrimoniales : Ministère de la culture et de la communication  
Sources des fonds cartographiques : BDparcellaire® ©IGN 2013 / BdCarto® ©IGN 2013 / GéoFLA Départements ©IGN 2013  
Coordonnées planimétriques exprimées en mètres - projection cartographique française : Lambert 93



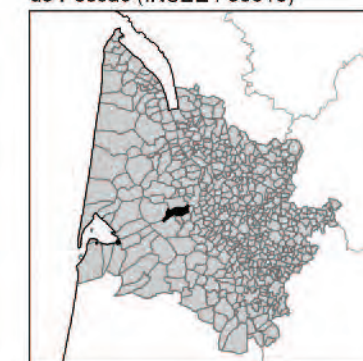
### 03 b - Cité Frugès : délimitation de l'élément constitutif du Bien et de sa zone tampon



Localisation du département  
de la Gironde (INSEE : 33)



Localisation de la commune  
de Pessac (INSEE : 33318)



**Proposition d'inscription  
(superficies en hectares)**

- élément constitutif du Bien  
(2.179 ha)
- zone tampon (26.475 ha)



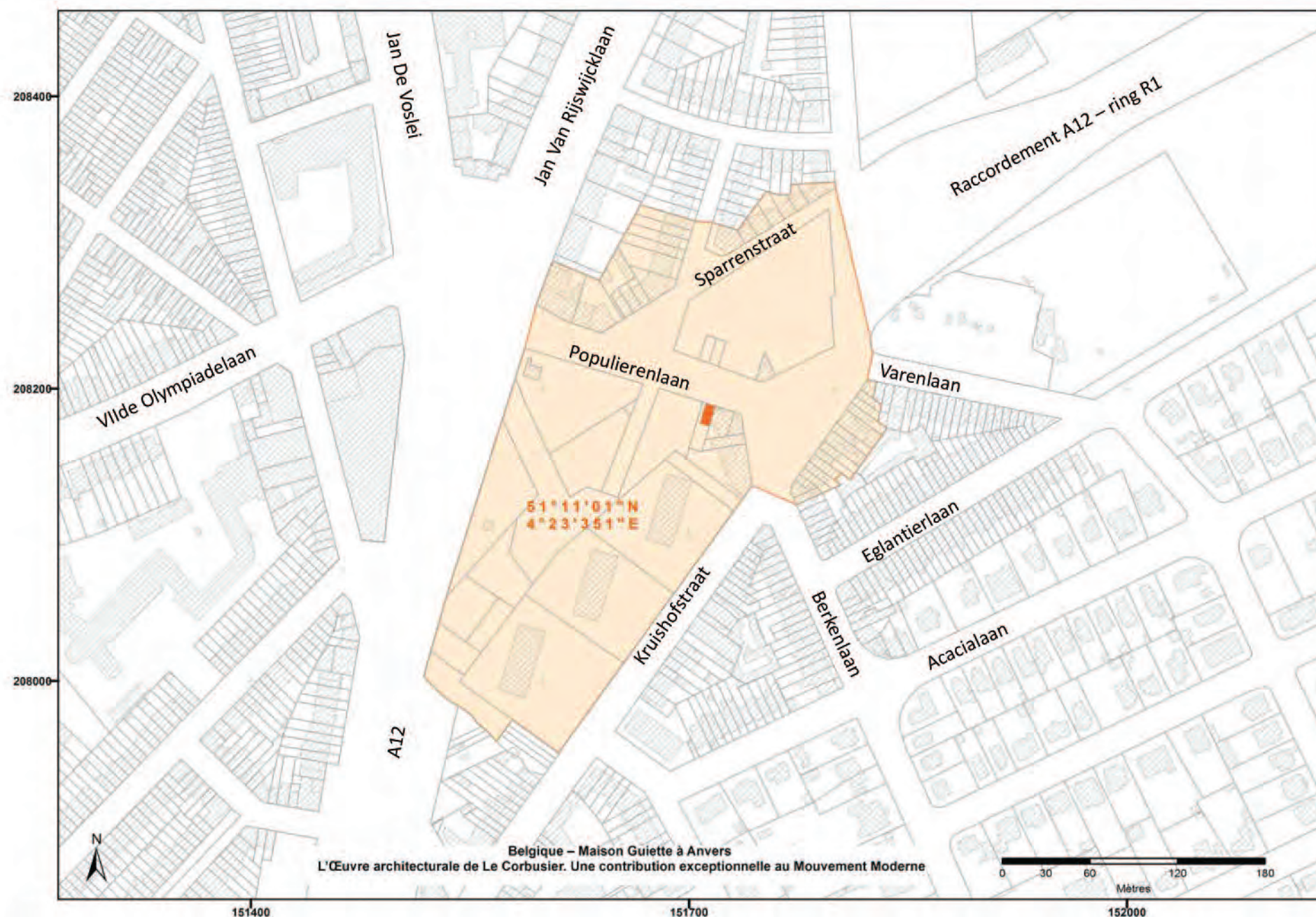
**FONDATION LE CORBUSIER**

Carte réalisée pour le dossier de proposition d'inscription sur la Liste du patrimoine mondial  
Conception et réalisation : Nelly Martin - Institut Ausonius CNRS / Université de Bordeaux 3 - avril 2007  
Mises à jour : Guillaume Sodezza - Agence d'urbanisme de la région stéphanoise, Epures - septembre 2010 - Juin 2014  
Sources des données patrimoniales : Ministère de la culture et de la communication  
Sources des fonds cartographiques : Scan25® ©IGN 2013 / BdCarto® ©IGN 2013 / GéoFLA Départements ©IGN 2013  
Coordonnées planimétriques exprimées en mètres - projection cartographique française : Lambert 93



## 4. Maison Guiette à Anvers (Belgique)

### Délimitation de l'élément constitutif du Bien et de sa zone tampon



#### Légende

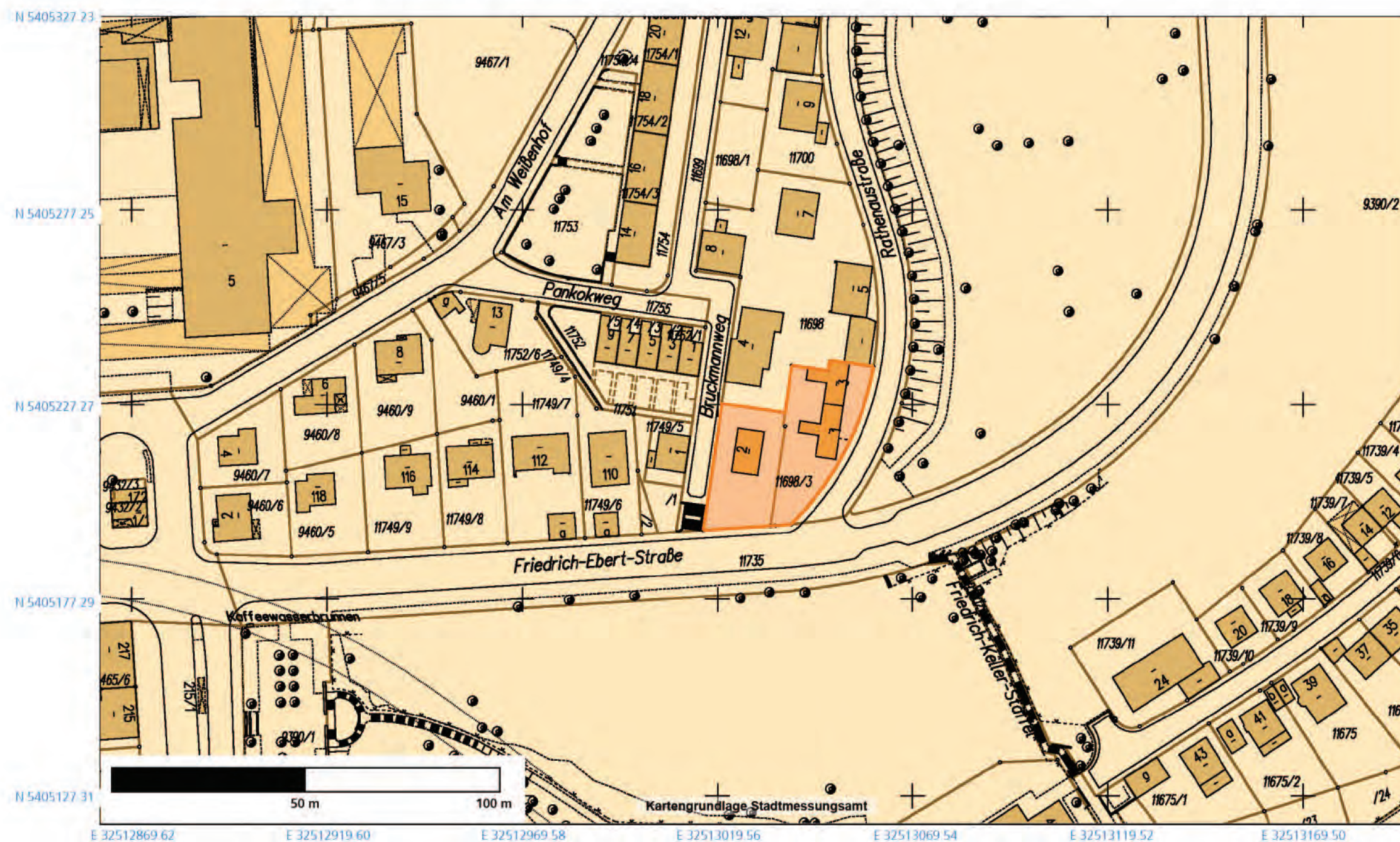
- Elément constitutif du Bien  
(0,0103 ha)
- Zone tampon  
(6,7531 ha)



# L'œuvre architecturale de Le Corbusier - Une contribution exceptionnelle au Mouvement Moderne

## 05 Maisons de la Weissenhof-Siedlung

### d) Délimitation de l'élément constitutif du Bien



localisation dans le pays concerné



localisation dans la commune concernée



#### Proposition d'inscription

Élément constitutif du Bien  
(0,1165 ha)

zone tampon (33,6213 ha)

coordonnées UTM :  
E 32513036.86  
N 5405221.69

STUTTGART



Landeshauptstadt Stuttgart  
Amt für Stadtplanung und Stadterneuerung  
Eberhardstraße 10 70173 Stuttgart  
[www.stuttgart.de](http://www.stuttgart.de)

Stuttgart, Capitale régionale du Land  
Office de l'urbanisme et du renouvellement urbain  
Eberhardstraße 10 70173 Stuttgart  
[www.stuttgart.de](http://www.stuttgart.de)

Sources des fonds cartographiques:  
Office municipal du cadastre  
Stuttgart

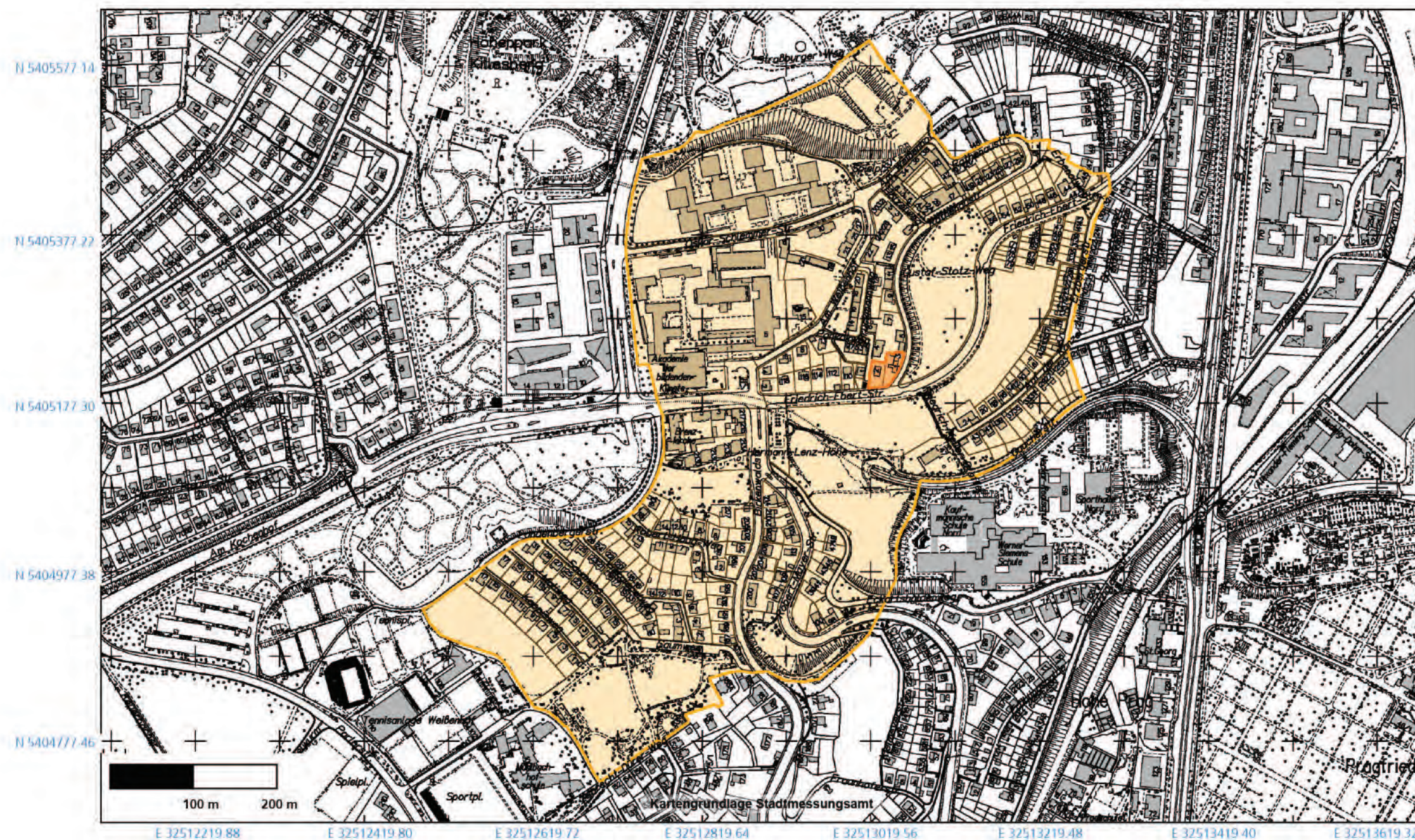
État : 17.11.2014



# L'œuvre architecturale de Le Corbusier - Une contribution exceptionnelle au Mouvement Moderne

## 05 Maisons de la Weissenhof-Siedlung

### c) Délimitation de l'élément constitutif du Bien et de la zone tampon



localisation dans le pays concerné



localisation dans la commune concernée



#### Proposition d'inscription

- Élément constitutif du Bien (0,1165 ha)
- zone tampon (33,6213 ha)

coordonnées UTM :  
E 32513036.86  
N 5405221.69



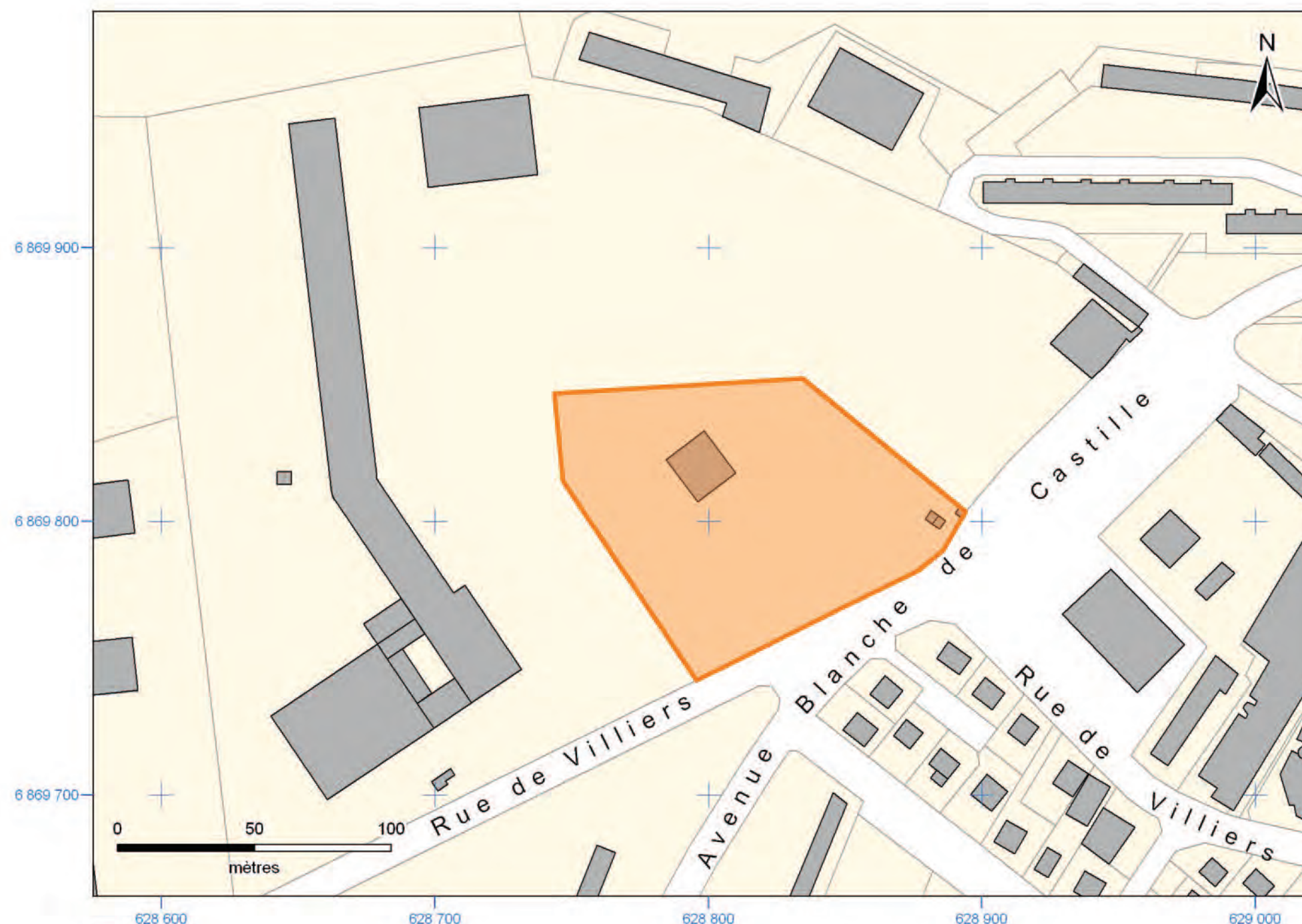
**Landeshauptstadt Stuttgart**  
Amt für Stadtplanung und Stadterneuerung  
Eberhardstraße 10 70173 Stuttgart  
[www.stuttgart.de](http://www.stuttgart.de)

**Stuttgart, Capitale régionale du Land**  
Office de l'urbanisme et du renouvellement urbain  
Eberhardstraße 10 70173 Stuttgart  
[www.stuttgart.de](http://www.stuttgart.de)

Sources des fonds cartographiques:  
Office municipal du cadastre  
Stuttgart  
État : 17.11.2014



## 06 a - Villa Savoye et loge du jardinier : délimitation de l'élément constitutif du Bien



Localisation du département  
des Yvelines (INSEE : 78)



Localisation de la commune de  
Poissy (INSEE : 78498)



### Légende

- élément constitutif du Bien  
(1.036 ha)
- bâtiment (cadastre)
- parcelle (cadastre)

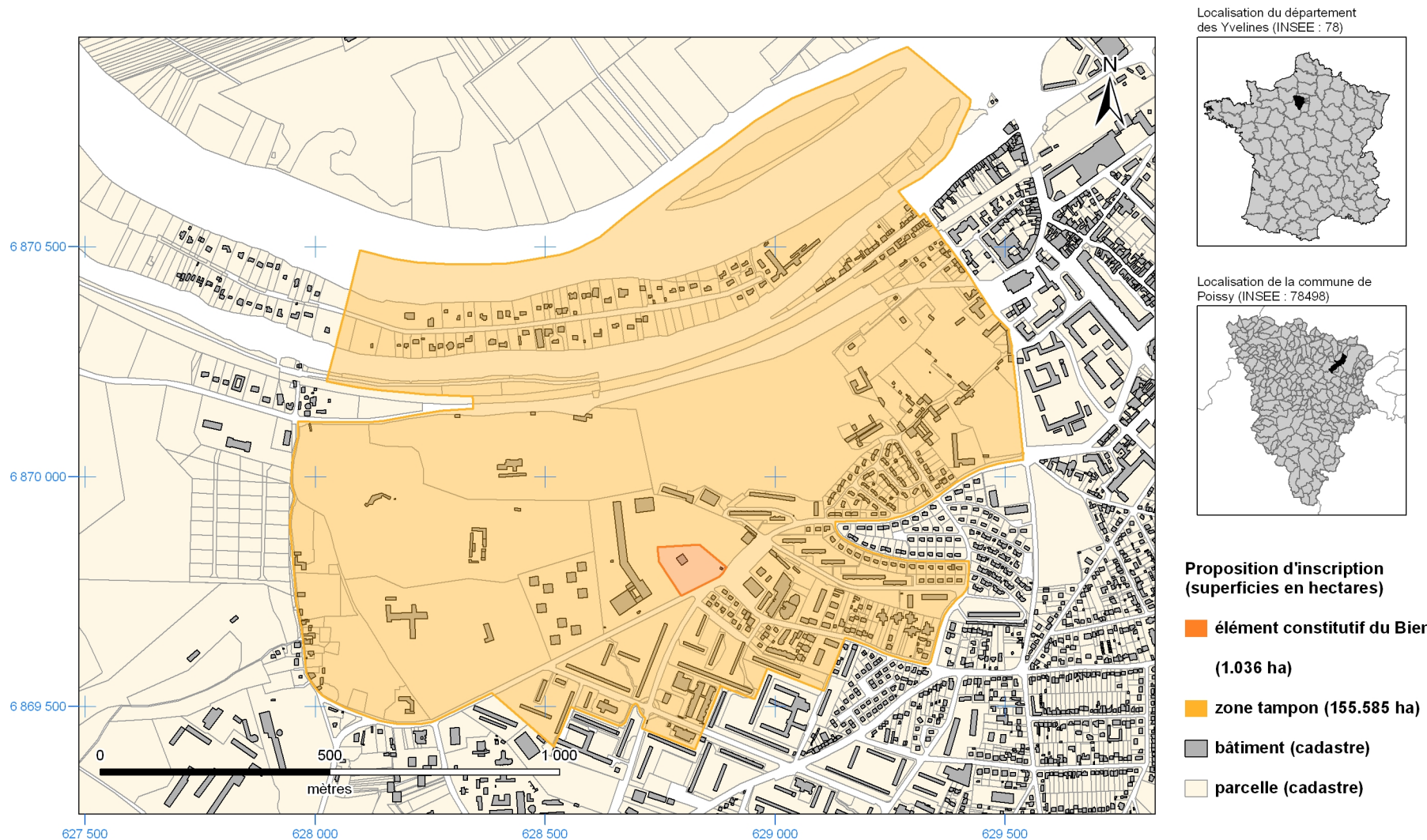


FONDATION LE CORBUSIER

Carte réalisée pour le dossier de proposition d'inscription sur la Liste du patrimoine mondial  
Conception et réalisation : Nelly Martin - Institut Ausonius CNRS / Université de Bordeaux 3 - avril 2007  
Mises à jour : Guillaume Sodezza - Agence d'urbanisme de la région stéphanoise, Epures - septembre 2010 - Juin 2014  
Sources des données patrimoniales : Ministère de la culture et de la communication  
Sources des fonds cartographiques : BDparcellaire® ©IGN 2013 / BdCarto® ©IGN 2013 / GéoFLA Départements ©IGN 2013  
Coordonnées planimétriques exprimées en mètres - projection cartographique française : Lambert 93



## 06 b - Villa Savoye et loge du jardinier : délimitation de l'élément constitutif du Bien et de sa zone tampon

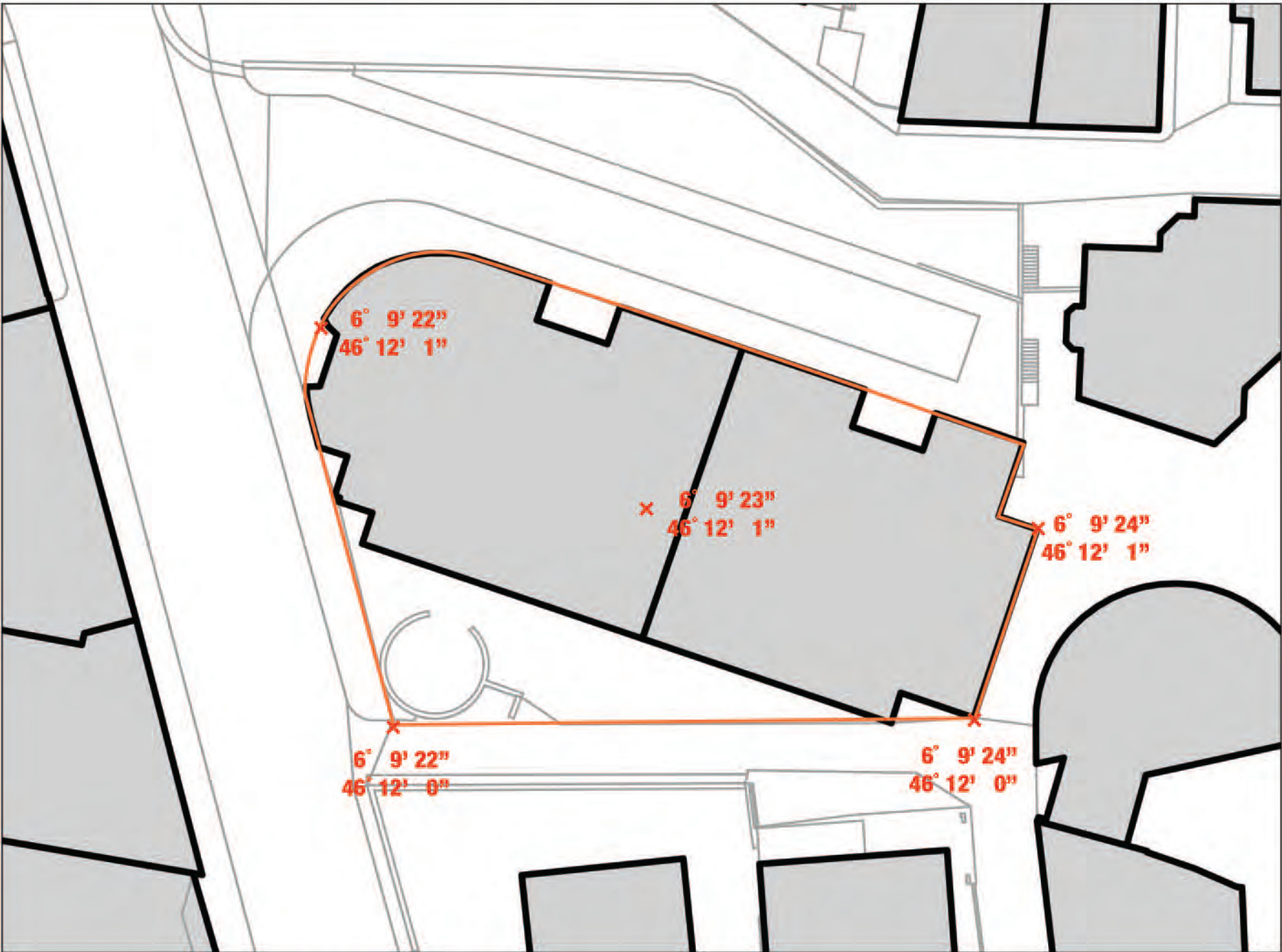


FONDATION LE CORBUSIER

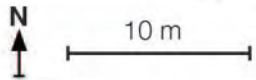
Carte réalisée pour le dossier de proposition d'inscription sur la Liste du patrimoine mondial  
 Conception et réalisation : Nelly Martin - Institut Ausonius CNRS / Université de Bordeaux 3 - avril 2007  
 Mises à jour : Guillaume Sodezza - Agence d'urbanisme de la région stéphanoise, Epures - septembre 2010 - Juin 2014  
 Sources des données patrimoniales : Ministère de la culture et de la communication  
 Sources des fonds cartographiques : Scan25® ©IGN 2013 / BdCarto® ©IGN 2013 / GéoFLA Départements ©IGN 2013  
 Coordonnées planimétriques exprimées en mètres - projection cartographique française : Lambert 93



No. 07: Immeuble Clarté, Genève, Suisse (carte au 1/500)



Données cartographiques du Système d'Information du Territoire Genevois © 2006



Schweizerische Eidgenossenschaft  
Confédération suisse  
Confederazione Svizzera  
Confederaziun svizra

Département fédéral de l'intérieur DFI  
Office fédéral de la culture OFC

— Éléments constitutifs du bien proposé pour inscription

Localisation du canton de Genève



© 2007 Office fédéral de la cartographie. Tous droits réservés

Localisation de la commune de Genève





No. 07: Immeuble Clarté, Genève, Suisse (carte au 1/1'500)



Données cartographiques du Système d'Information du Territoire Genevois © 2006



Schweizerische Eidgenossenschaft  
Confédération suisse  
Confederazione Svizzera  
Confederaziun svizra

Département fédéral de l'intérieur DFI  
Office fédéral de la culture OFC

- Élément constitutif du bien proposé pour inscription
- Zone tampon (1.8 ha)

Localisation du canton de Genève



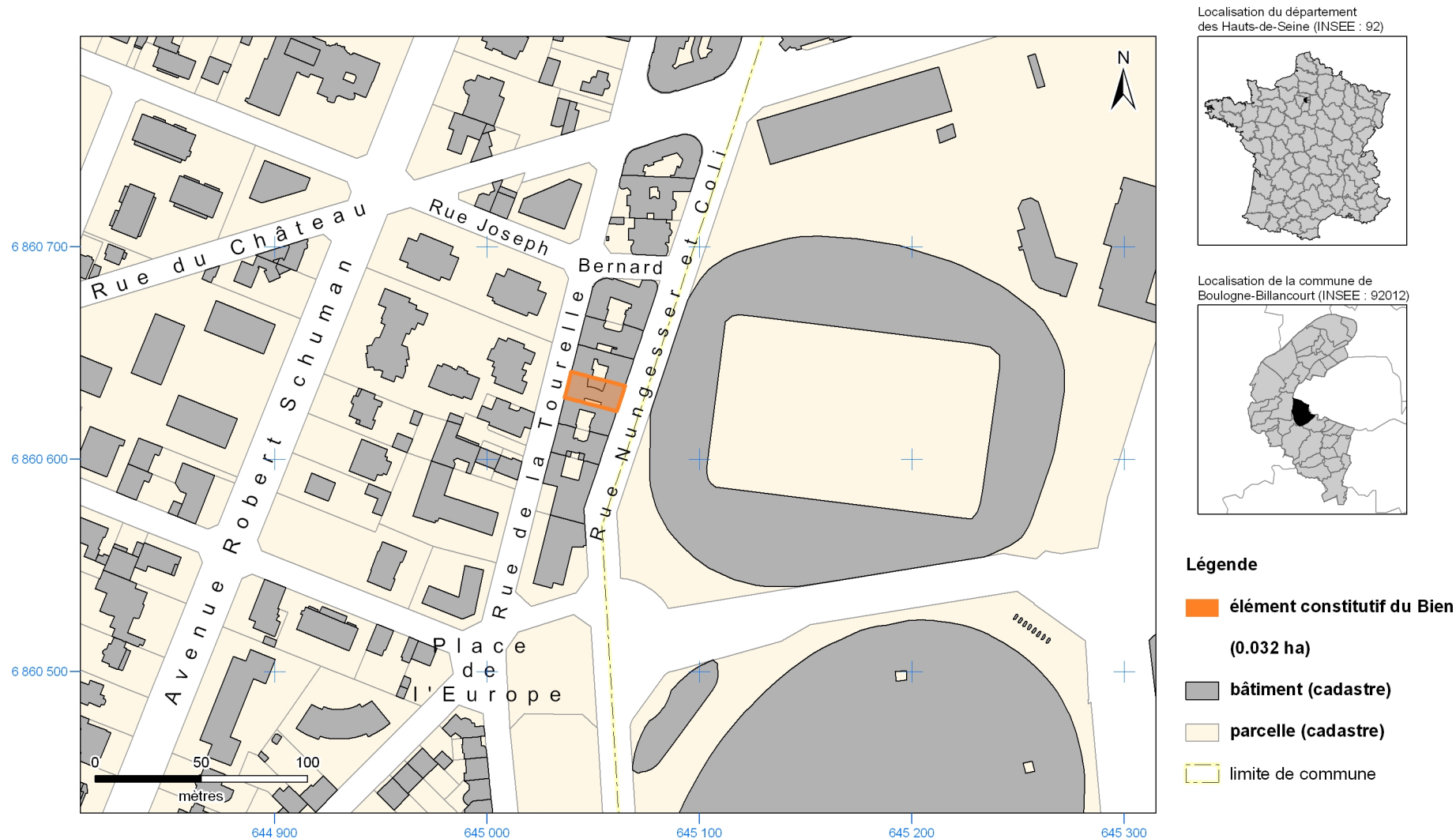
© 2007 Office fédéral de la cartographie. Tous droits réservés

Localisation de la commune de Genève



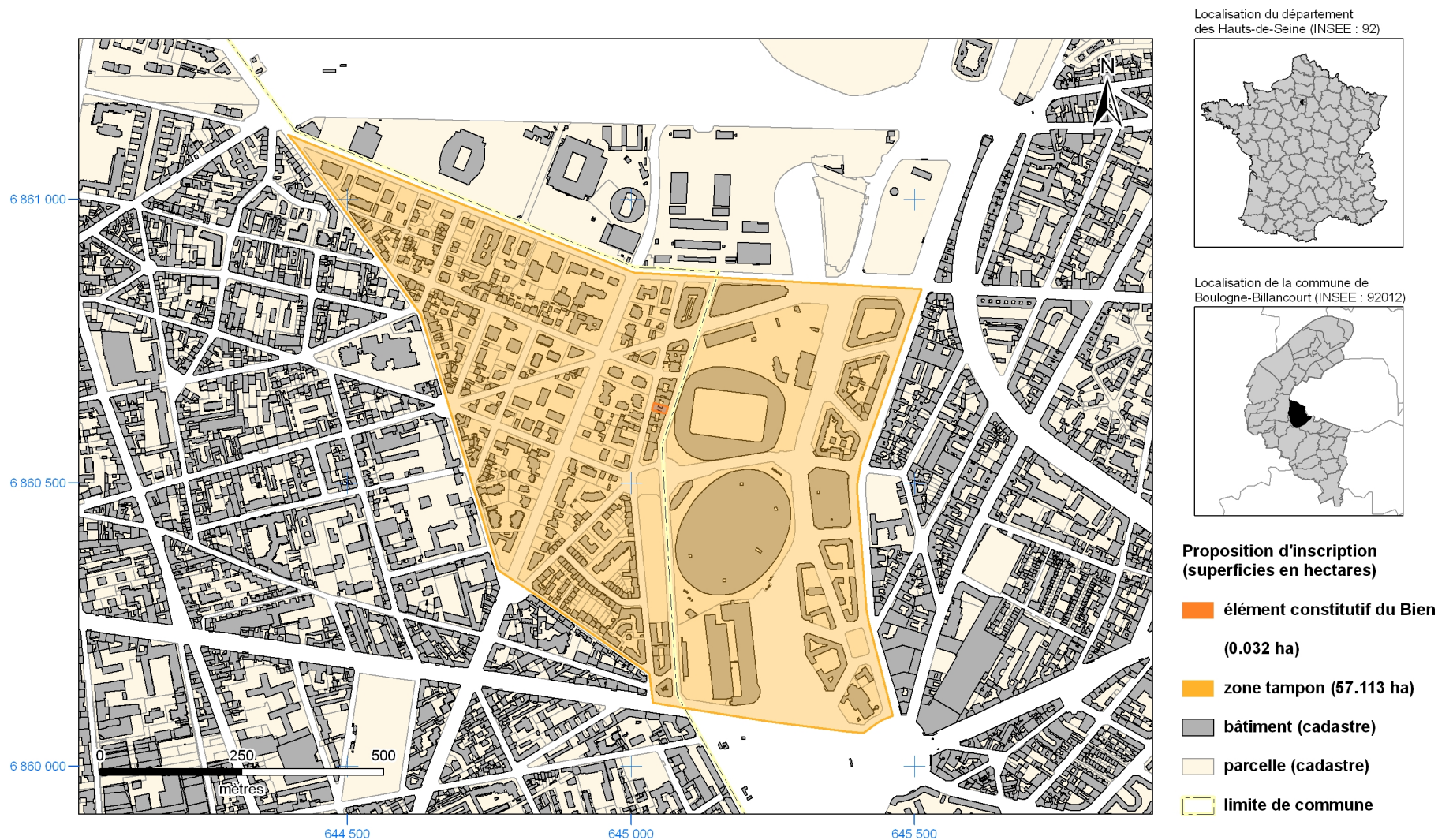


## 08 a - Immeuble locatif à la Porte Molitor : délimitation de l'élément constitutif du Bien





## 08 b - Immeuble locatif à la Porte Molitor : délimitation de l'élément constitutif du Bien et de sa zone tampon

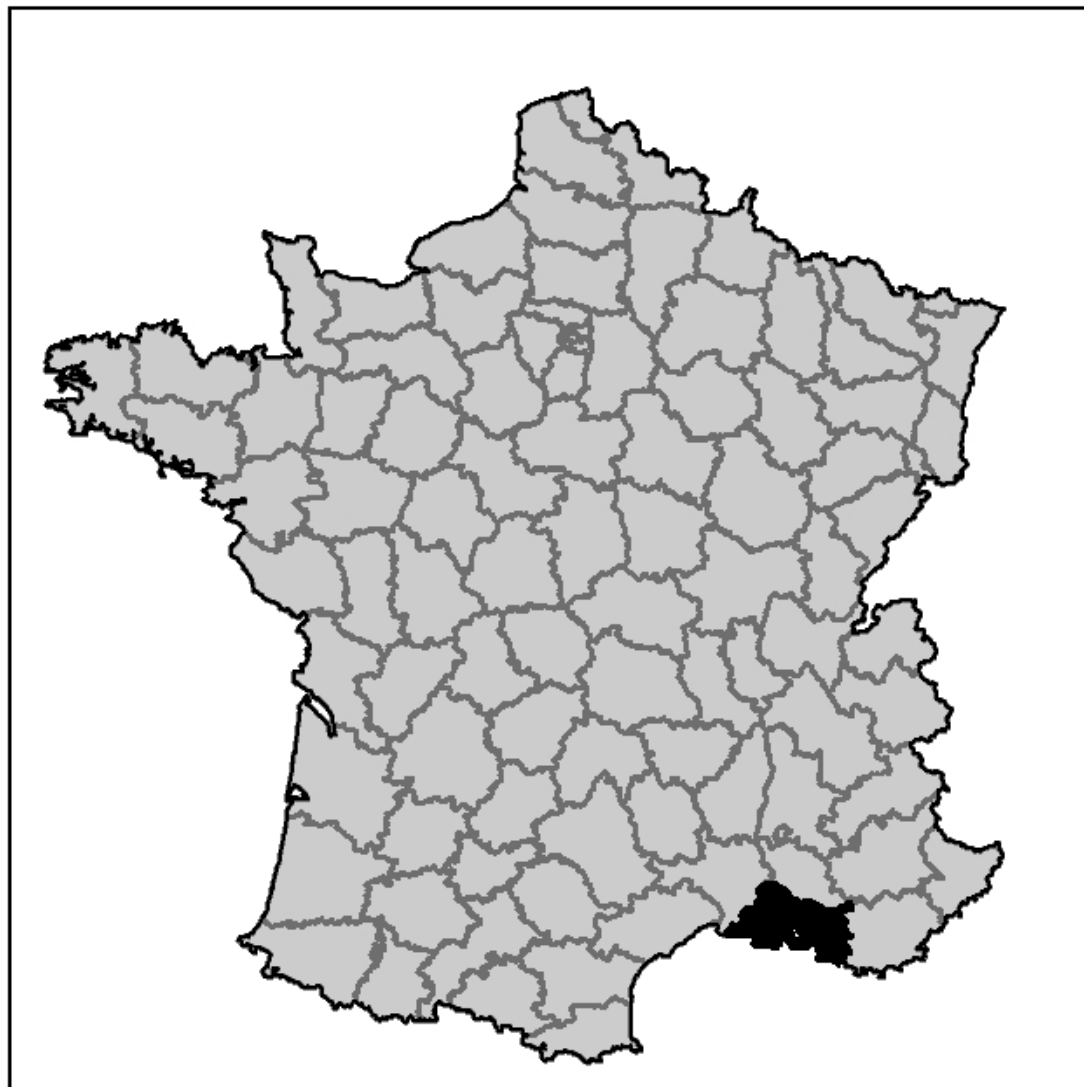




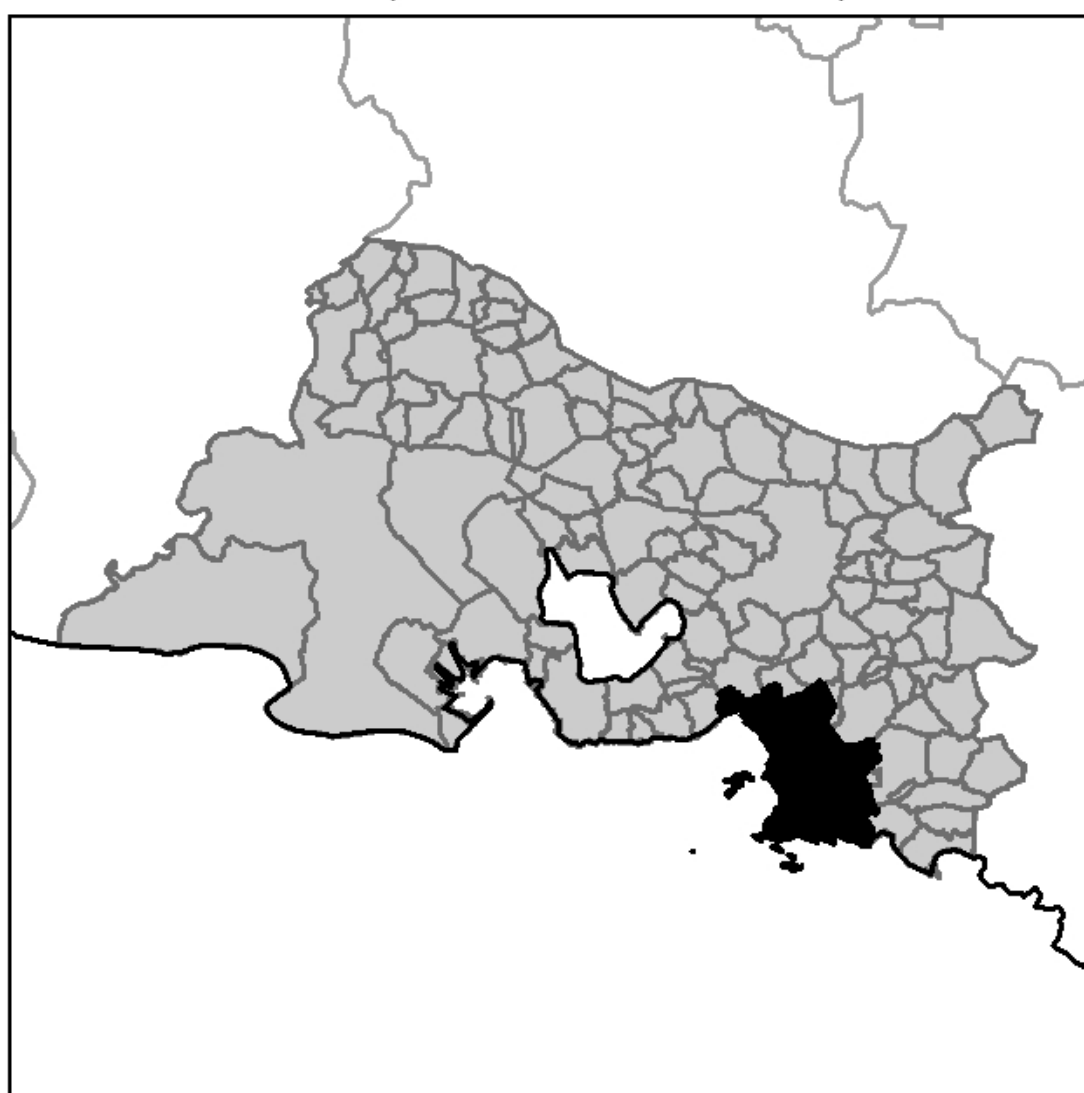
# 09 a - Unité d'habitation de Marseille : délimitation de l'élément constitutif du Bien






Localisation du département  
des Bouches-du-Rhône (INSEE : 13)



Localisation de la commune  
de Marseille (INSEE : 13055)



## Légende

-  élément constitutif du Bien  
(3.648 ha)
-  bâtiment (cadastre)
-  parcelle (cadastre)

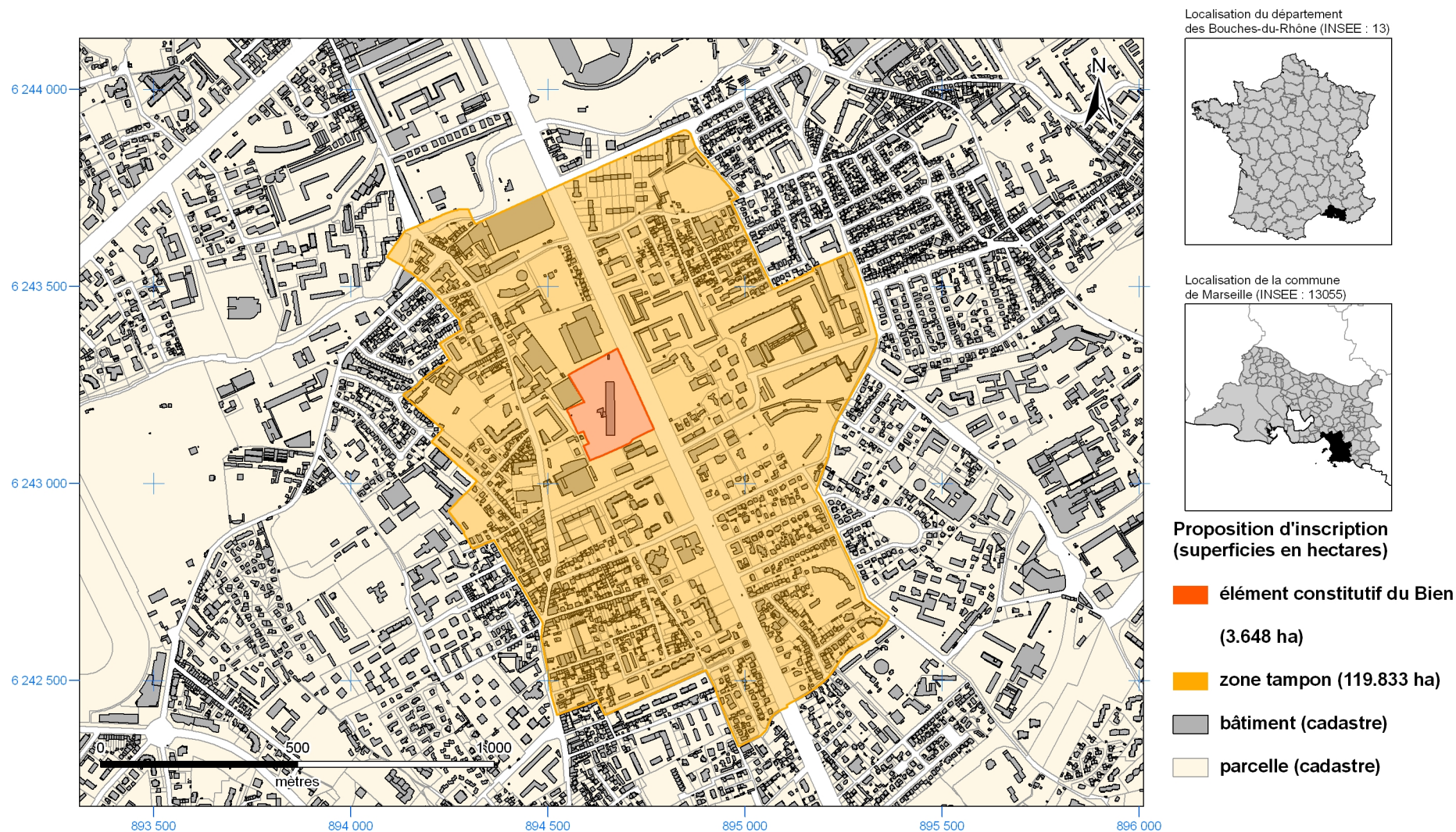


FONDATION LE CORBUSIER

Carte réalisée pour le dossier de proposition d'inscription sur la Liste du patrimoine mondial  
Conception et réalisation : Nelly Martin - Institut Ausonius CNRS / Université de Bordeaux 3 - avril 2007  
Mises à jour : Guillaume Sodezza - Agence d'urbanisme de la région stéphanoise, Epures - septembre 2010 - Juin 2014  
Sources des données patrimoniales : Ministère de la culture et de la communication  
Sources des fonds cartographiques : BDparcellaire® ©IGN 2013 / BdCarto® ©IGN 2013 / GéoFLA Départements ©IGN 2013  
Coordonnées planimétriques exprimées en mètres - projection cartographique française : Lambert 93



## 09 b - Unité d'habitation de Marseille : délimitation de l'élément constitutif du Bien et de sa zone tampon

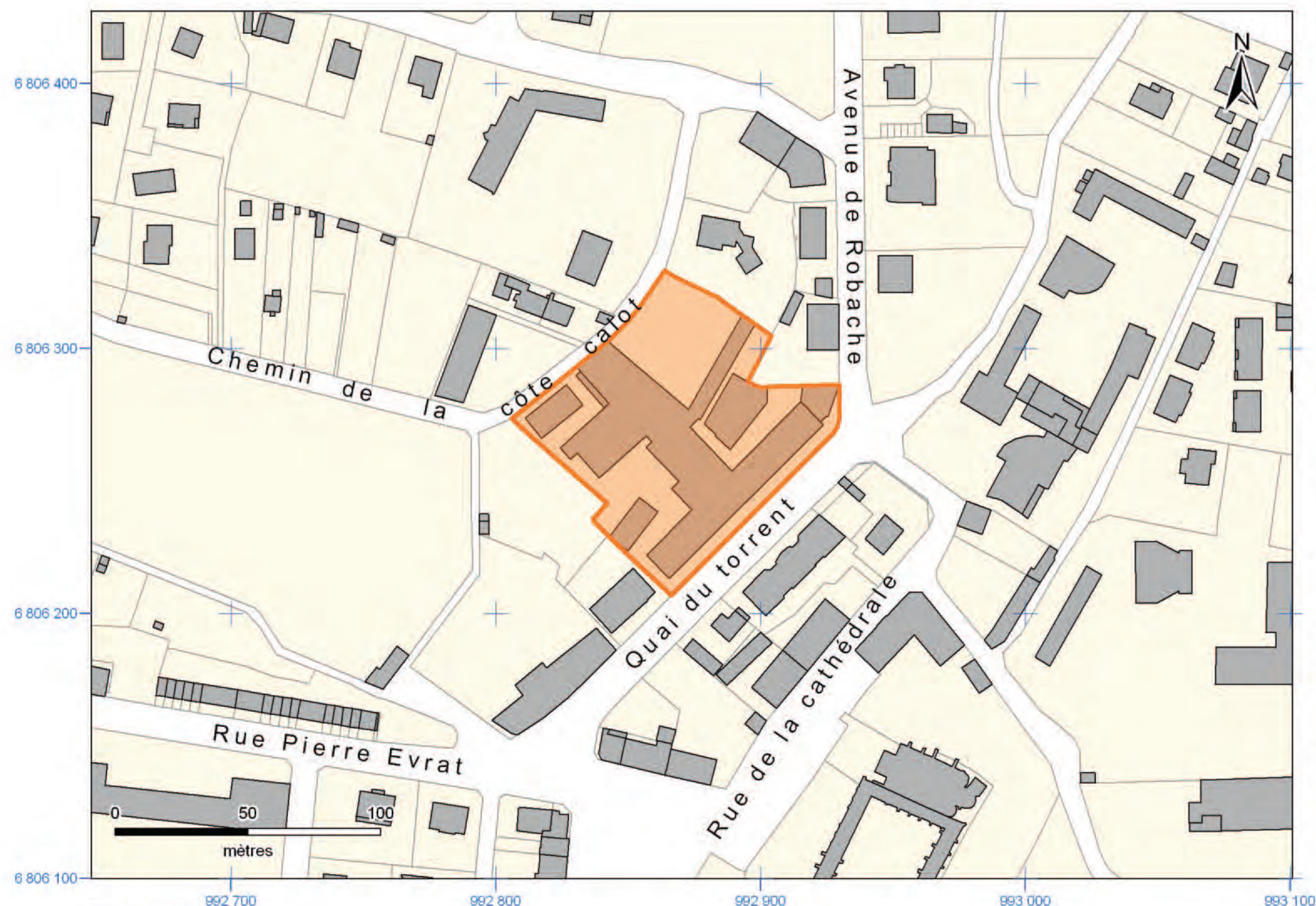


FONDATION LE CORBUSIER

Carte réalisée pour le dossier de proposition d'inscription sur la Liste du patrimoine mondial  
 Conception et réalisation : Nelly Martin - Institut Ausonius CNRS / Université de Bordeaux 3 - avril 2007  
 Mises à jour : Guillaume Sodezza - Agence d'urbanisme de la région stéphanoise, Epures - septembre 2010 - Juin 2014  
 Sources des données patrimoniales : Ministère de la culture et de la communication  
 Sources des fonds cartographiques : BDparcellaire® ©IGN 2013 / BdCarto® ©IGN 2013 / GéoFLA Départements ©IGN 2013  
 Coordonnées planimétriques exprimées en mètres - projection cartographique française : Lambert 93



## 10 a - Manufacture à Saint-Dié : délimitation de l'élément constitutif du Bien



Localisation du département  
des Vosges (INSEE : 88)



Localisation de la commune  
de Saint-Dié (INSEE : 88413)



### Légende

- élément constitutif du Bien  
(0.762 ha)
- bâtiment (cadastre)
- parcelle (cadastre)

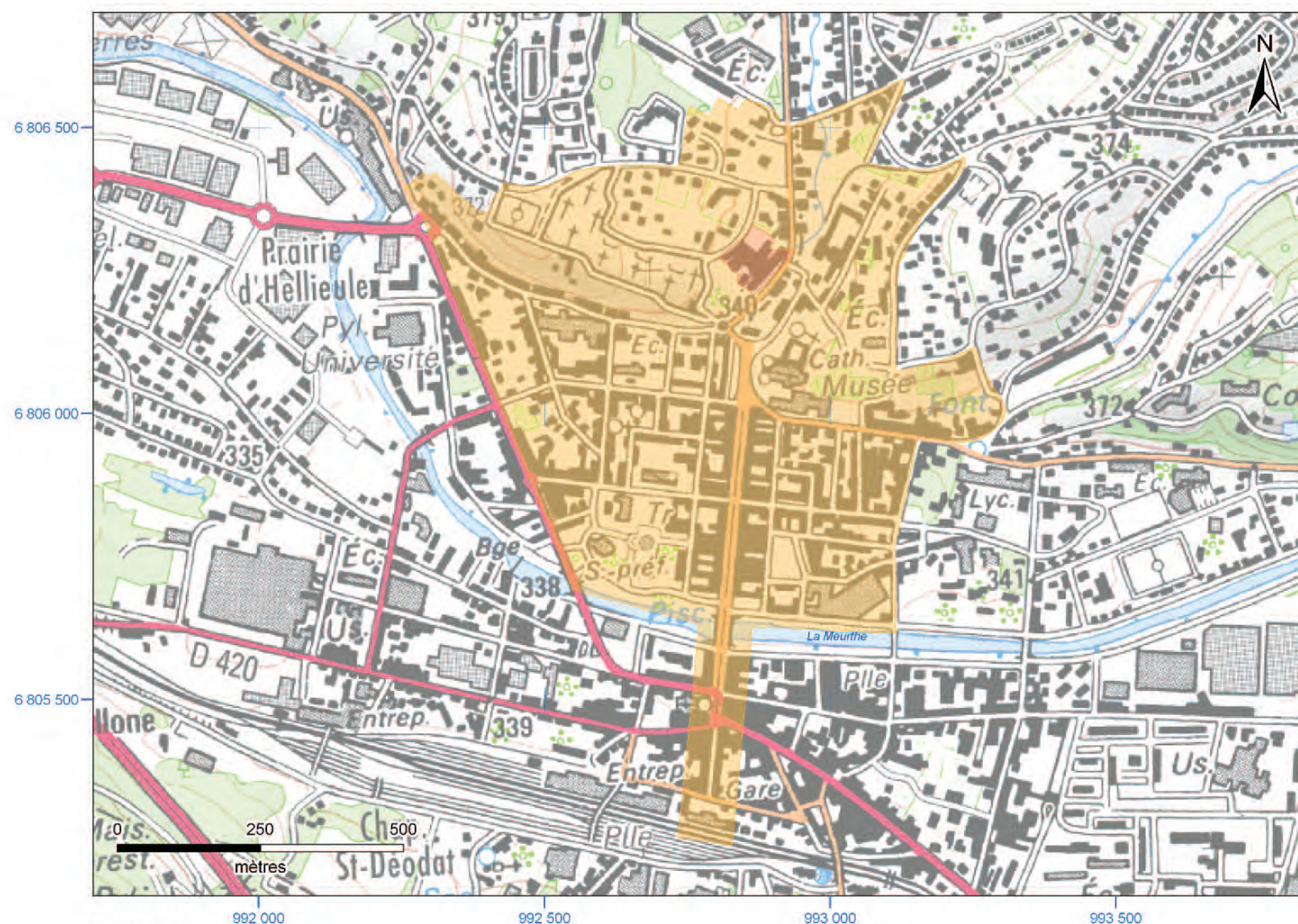


FONDATION LE CORBUSIER

Carte réalisée pour le dossier de proposition d'inscription sur la Liste du patrimoine mondial  
Conception et réalisation : Nelly Martin - Institut Ausonius CNRS / Université de Bordeaux 3 - avril 2007  
Mises à jour : Guillaume Sodezza - Agence d'urbanisme de la région stéphanoise, Epures - septembre 2010 - Juin 2014  
Sources des données patrimoniales : Ministère de la culture et de la communication  
Sources des fonds cartographiques : BDparcellaire® ©IGN 2013 / BdCarto® ©IGN 2013 / GéoFLA Départements ©IGN 2013  
Coordonnées planimétriques exprimées en mètres - projection cartographique française : Lambert 93



## 10 b - Manufacture à Saint-Dié : délimitation de l'élément constitutif du Bien et de sa zone tampon



Localisation du département  
des Vosges (INSEE : 88)



Localisation de la commune  
de Saint-Dié (INSEE : 88413)



**Proposition d'inscription  
(superficies en hectares)**

- élément constitutif du Bien  
(0.762 ha)
- zone tampon (64.912 ha)

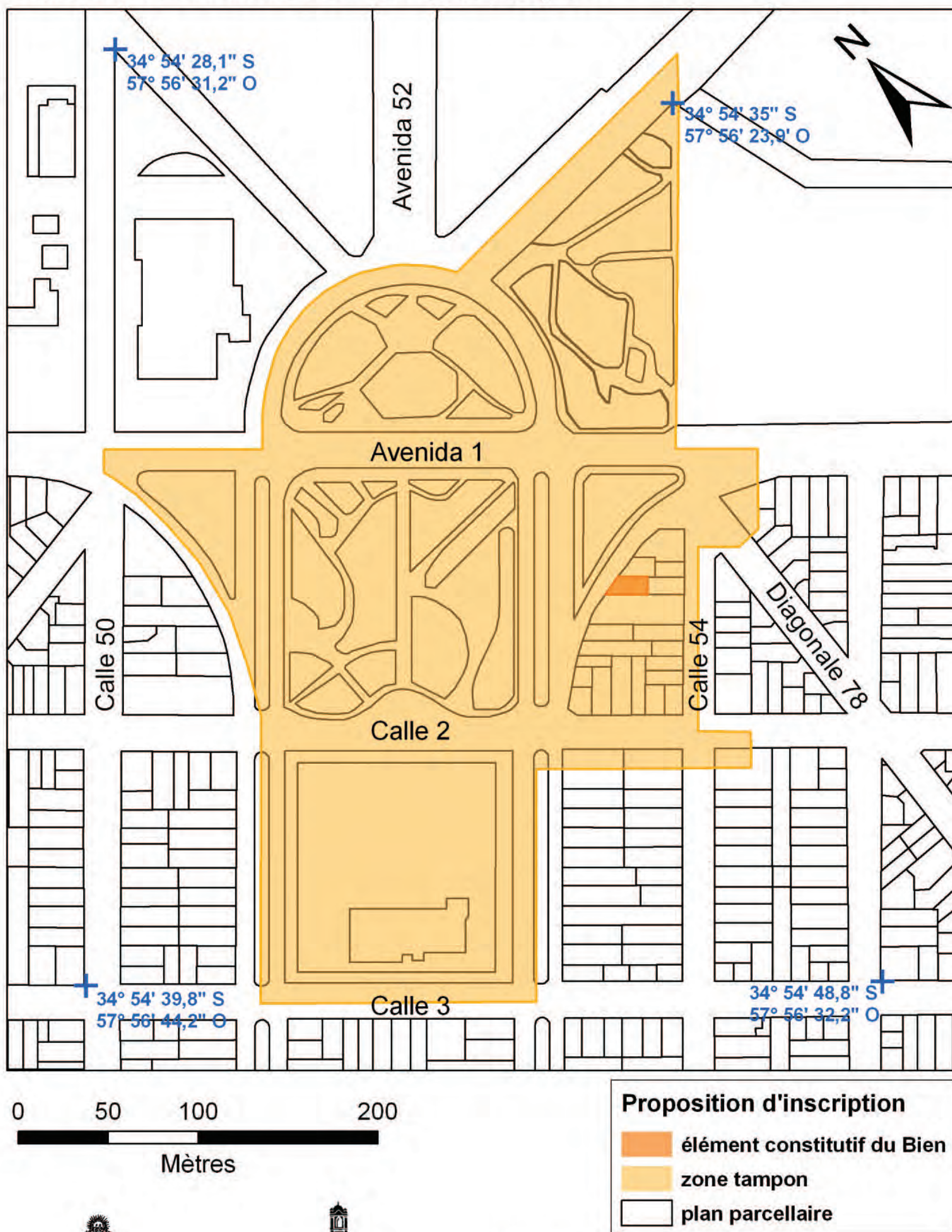


**FONDATION LE CORBUSIER**

Carte réalisée pour le dossier de proposition d'inscription sur la Liste du patrimoine mondial  
Conception et réalisation : Nelly Martin - Institut Ausonius CNRS / Université de Bordeaux 3 - avril 2007  
Mises à jour : Guillaume Sodezza - Agence d'urbanisme de la région stéphanoise, Epures - septembre 2010 - Juin 2014  
Sources des données patrimoniales : Ministère de la culture et de la communication  
Sources des fonds cartographiques : Scan25® ©IGN 2013 / BdCarto® ©IGN 2013 / GéoFLA Départements ©IGN 2013  
Coordonnées planimétriques exprimées en mètres - projection cartographique française : Lambert 93

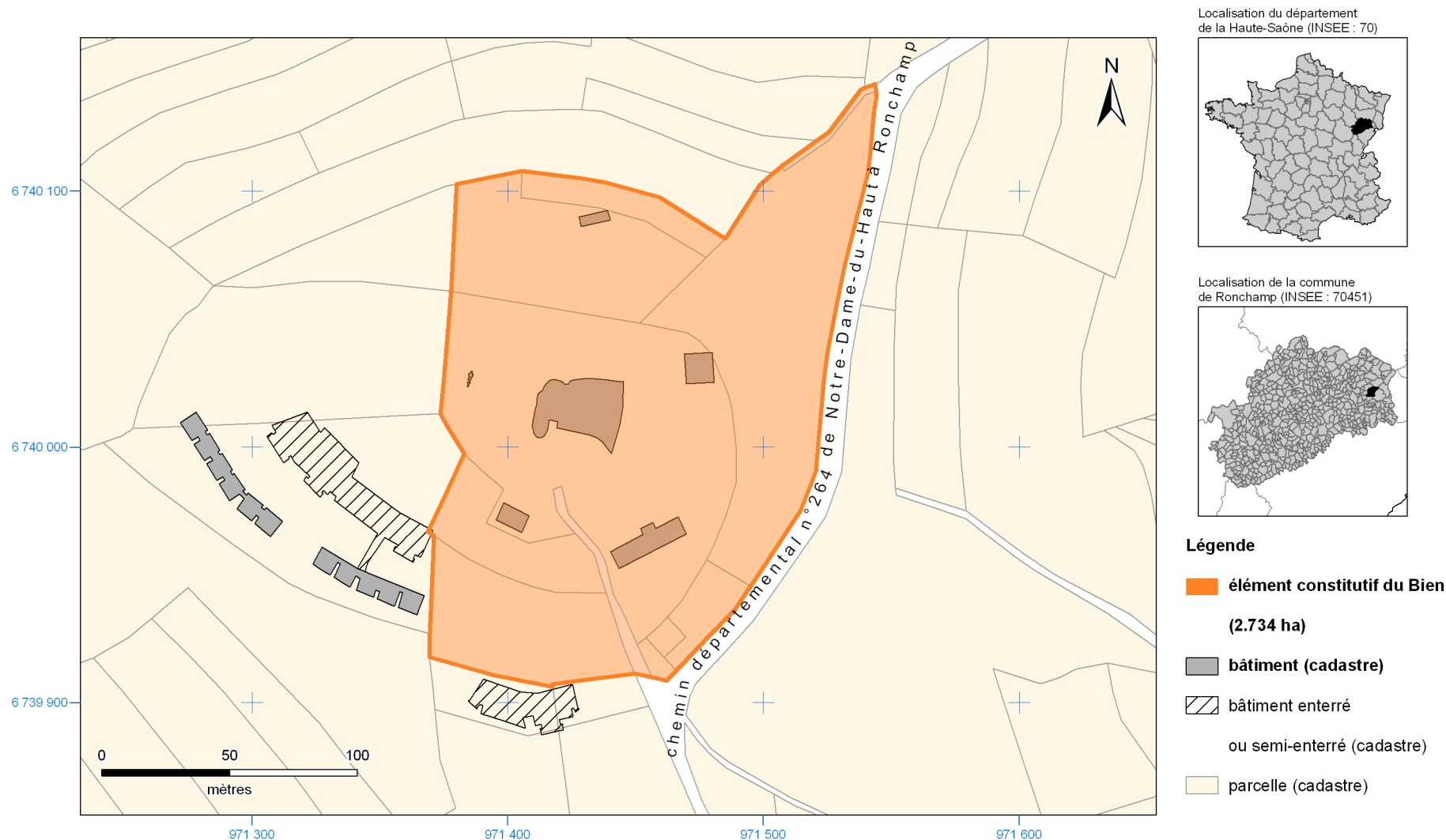


## 11 - Maison du docteur Curutchet: délimitation de l'élément constitutif du Bien et de sa zone tampon



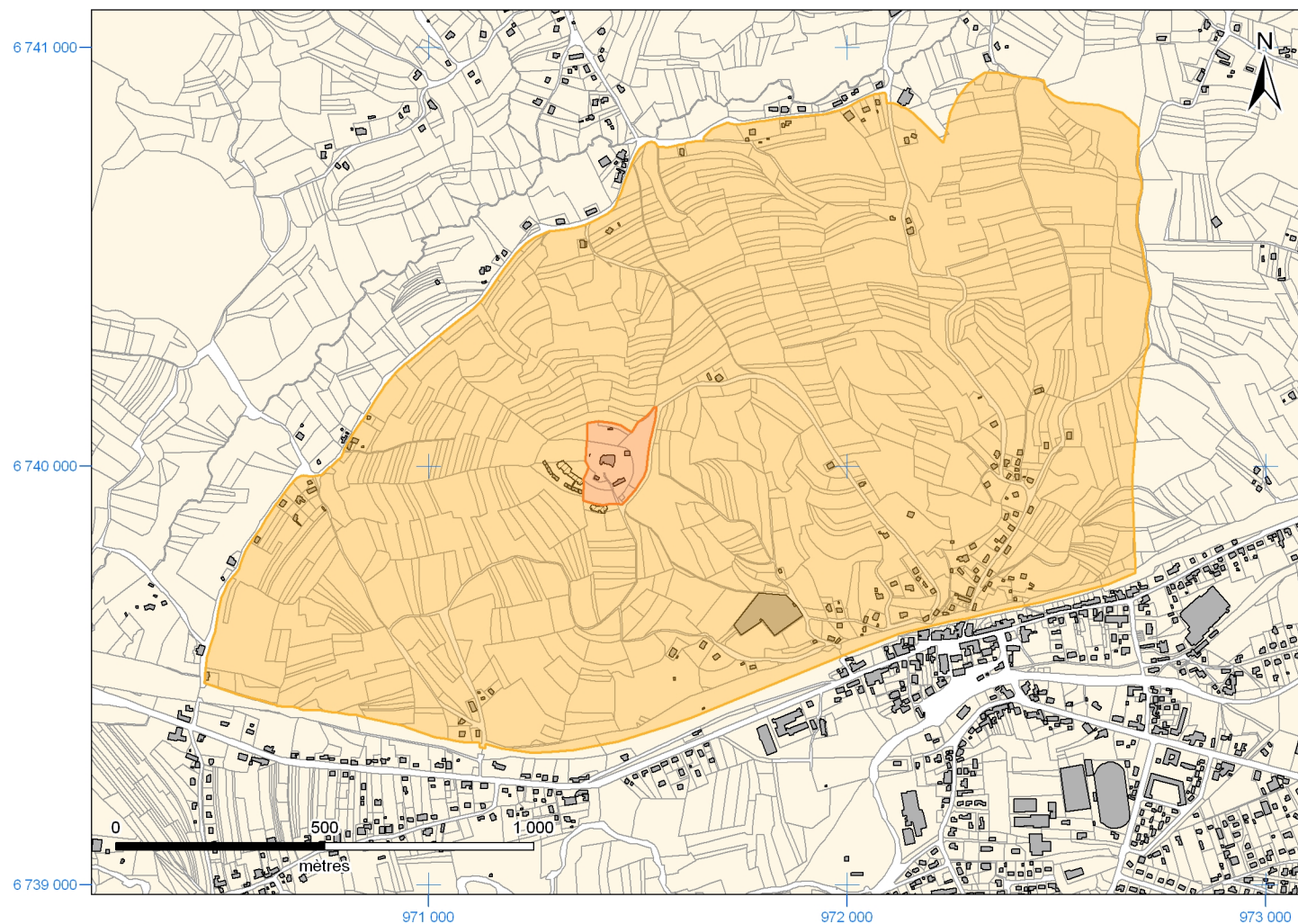


## 12 a - Chapelle Notre-Dame-du-Haut de Ronchamp : délimitation de l'élément constitutif du Bien

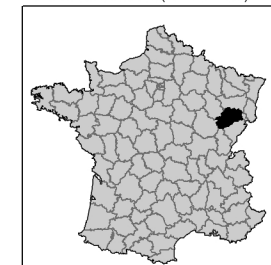




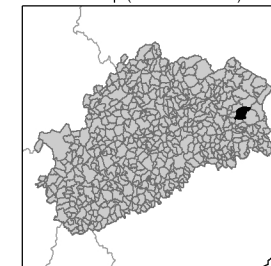
## 12 b - Chapelle Notre-Dame-du-Haut de Ronchamp : délimitation de l'élément constitutif du Bien et de sa zone tampon



Localisation du département  
de la Haute-Saône (INSEE : 70)



Localisation de la commune  
de Ronchamp (INSEE : 70451)



**Proposition d'inscription  
(superficies en hectares)**

- élément constitutif du Bien**  
(2.734 ha)
- zone tampon (239.661 ha)**
- bâtiment (cadastre)**
- bâtiment enterré**  
ou semi-enterré (cadastre)
- parcelle (cadastre)**

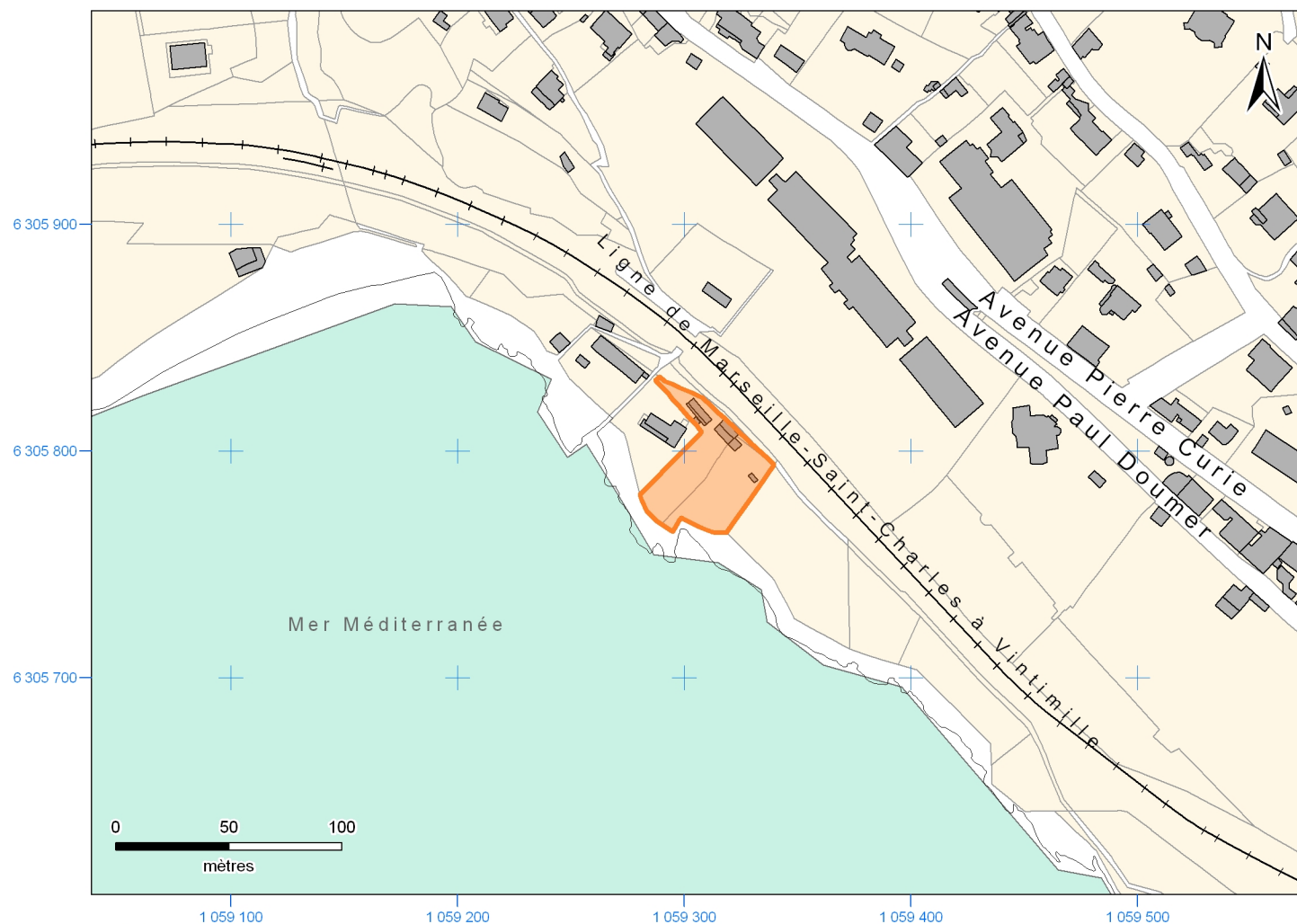


**FONDATION LE CORBUSIER**

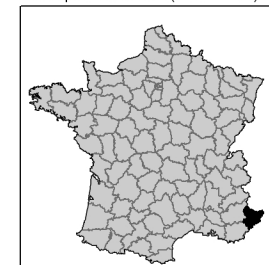
Carte réalisée pour le dossier de proposition d'inscription sur la Liste du patrimoine mondial  
Conception et réalisation : Nelly Martin - Institut Ausonius CNRS / Université de Bordeaux 3 - avril 2007  
Mises à jour : Guillaume Sodezza - Agence d'urbanisme de la région stéphanoise, Epures - septembre 2010 - Juin 2014  
Sources des données patrimoniales : Ministère de la culture et de la communication  
Sources des fonds cartographiques : cadastre - droits de l'Etat réservés / BdCarto® ©IGN 2013 / GéoFLA Départements ©IGN 2013  
Coordonnées planimétriques exprimées en mètres - projection cartographique française : Lambert 93



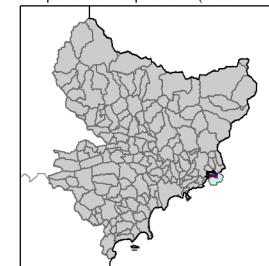
## 13 a - Cabanon de Le Corbusier : délimitation de l'élément constitutif du Bien



Localisation du département  
des Alpes-Maritimes (INSEE : 06)



Localisation de la commune de  
Roquebrune-Cap-Martin (INSEE : 06104)



### Légende

- élément constitutif du Bien  
(0.198 ha)
- bâtiment (cadastre)
- parcelle (cadastre)

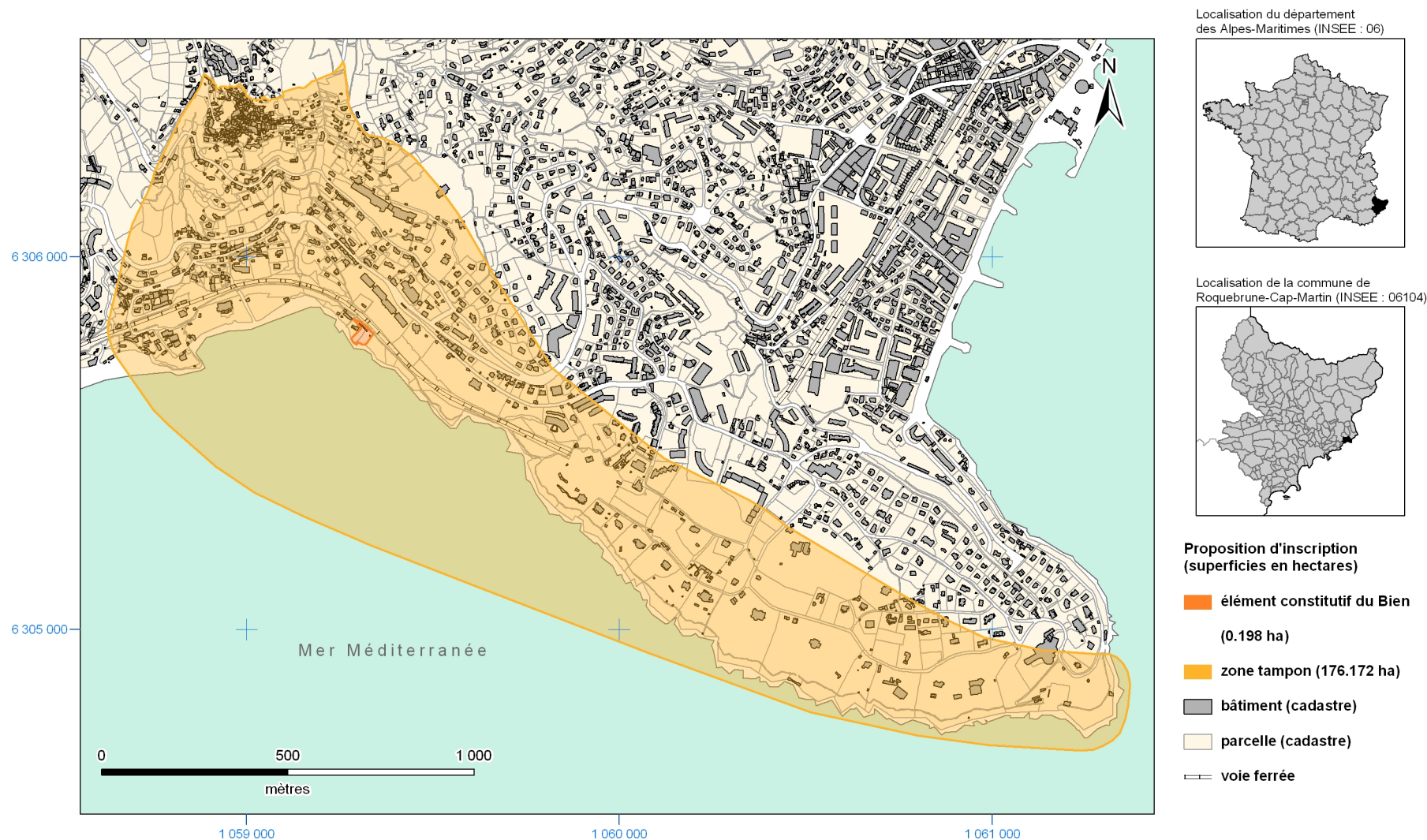


FONDATION LE CORBUSIER

Carte réalisée pour le dossier de proposition d'inscription sur la Liste du patrimoine mondial  
Conception et réalisation : Nelly Martin - Institut Ausonius CNRS / Université de Bordeaux 3 - avril 2007  
Mises à jour : Guillaume Sodezza - Agence d'urbanisme de la région stéphanoise, Epures - septembre 2010 - Juin 2014  
Sources des données patrimoniales : Ministère de la culture et de la communication  
Sources des fonds cartographiques : BDparcellaire® ©IGN 2013 / BdCarto® ©IGN 2013 / GéoFLA Départements ©IGN 2013  
Coordonnées planimétriques exprimées en mètres - projection cartographique française : Lambert 93

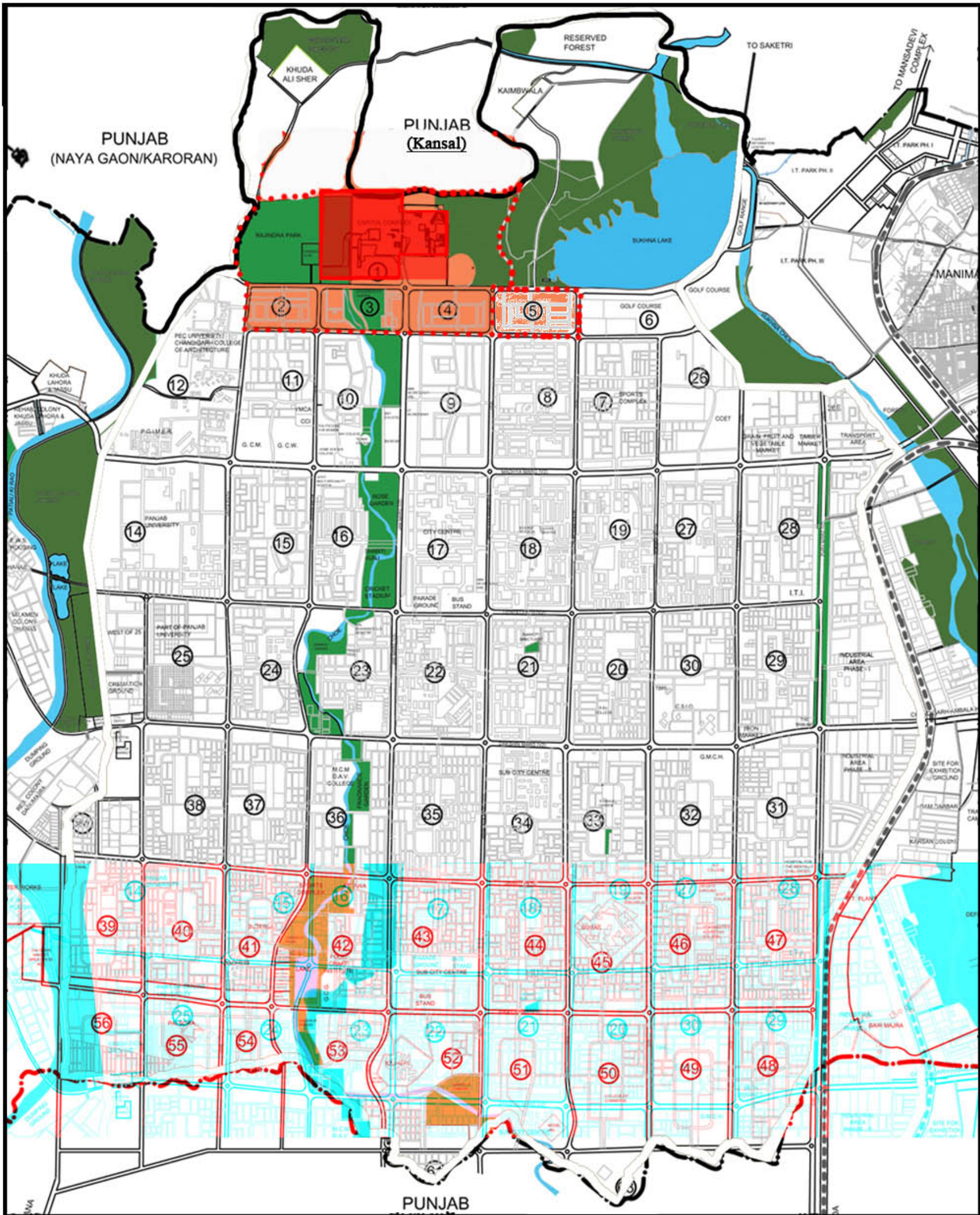
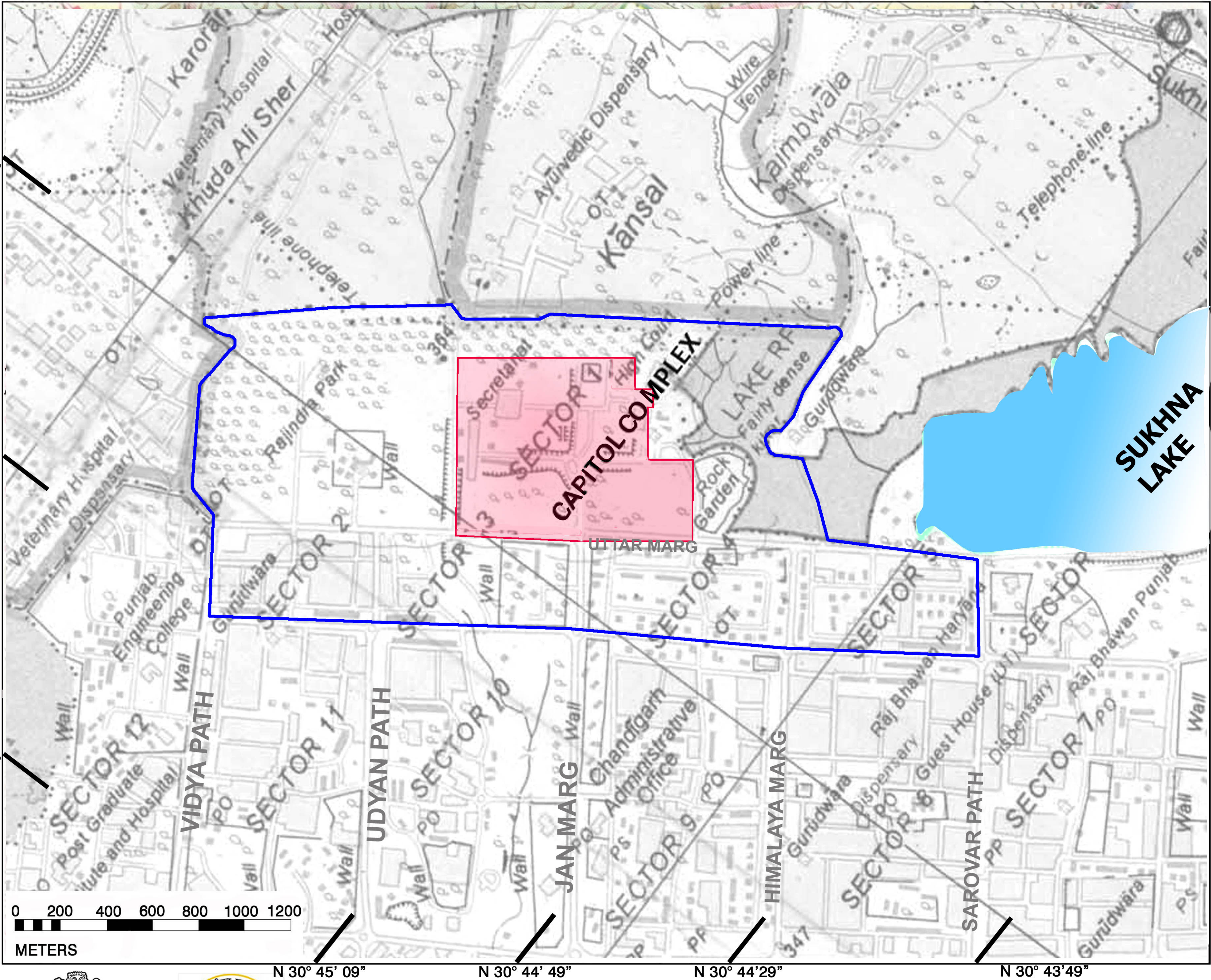


## 13 b - Cabanon de Le Corbusier : délimitation de l'élément constitutif du Bien et de sa zone tampon

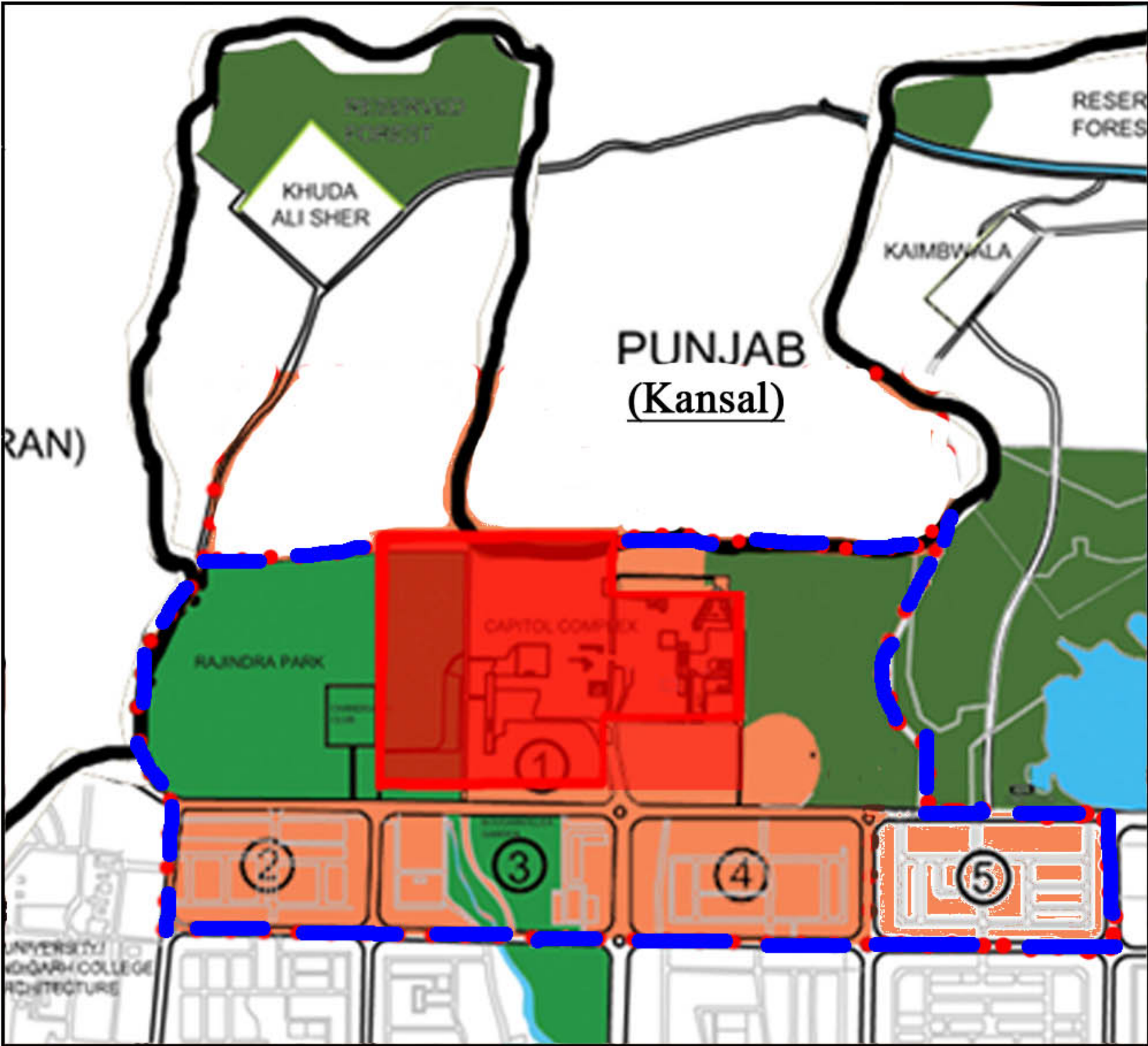




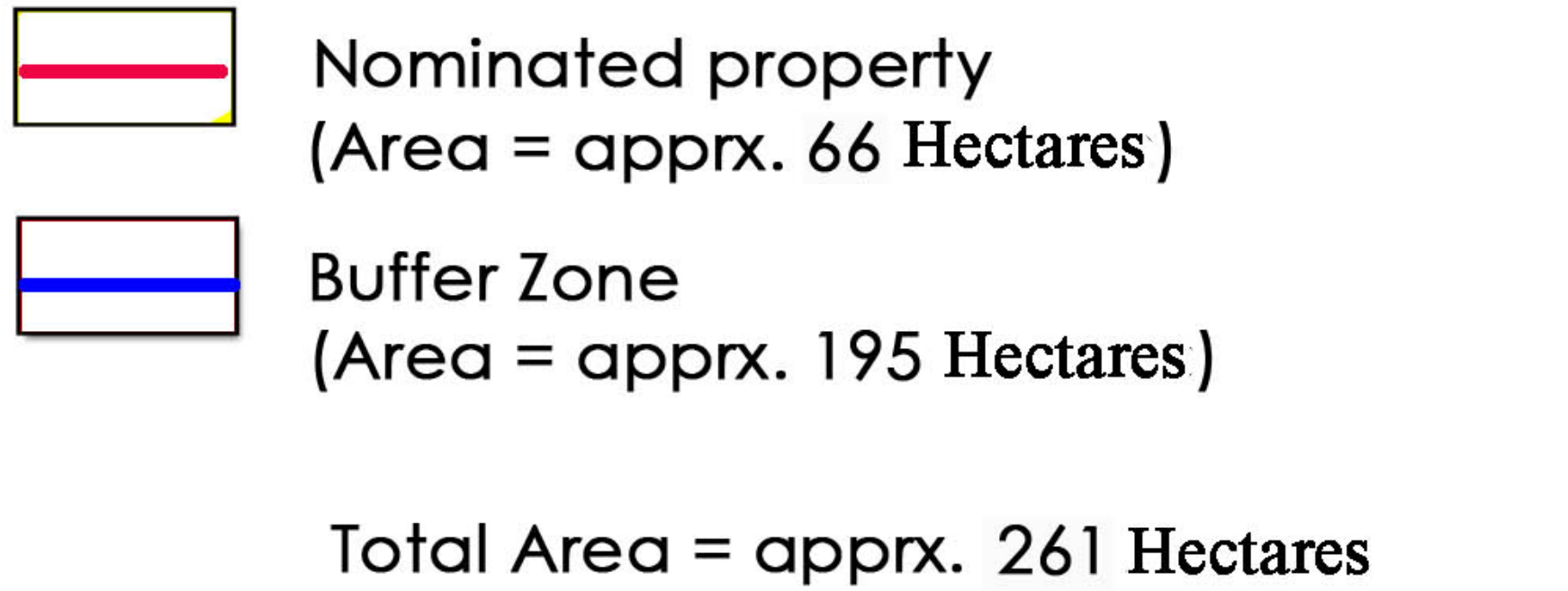
11a - The Capitol Complex, Chandigarh : Delimitation of the Property and Buffer Zone



Delimitation of the Property and Buffer Zones

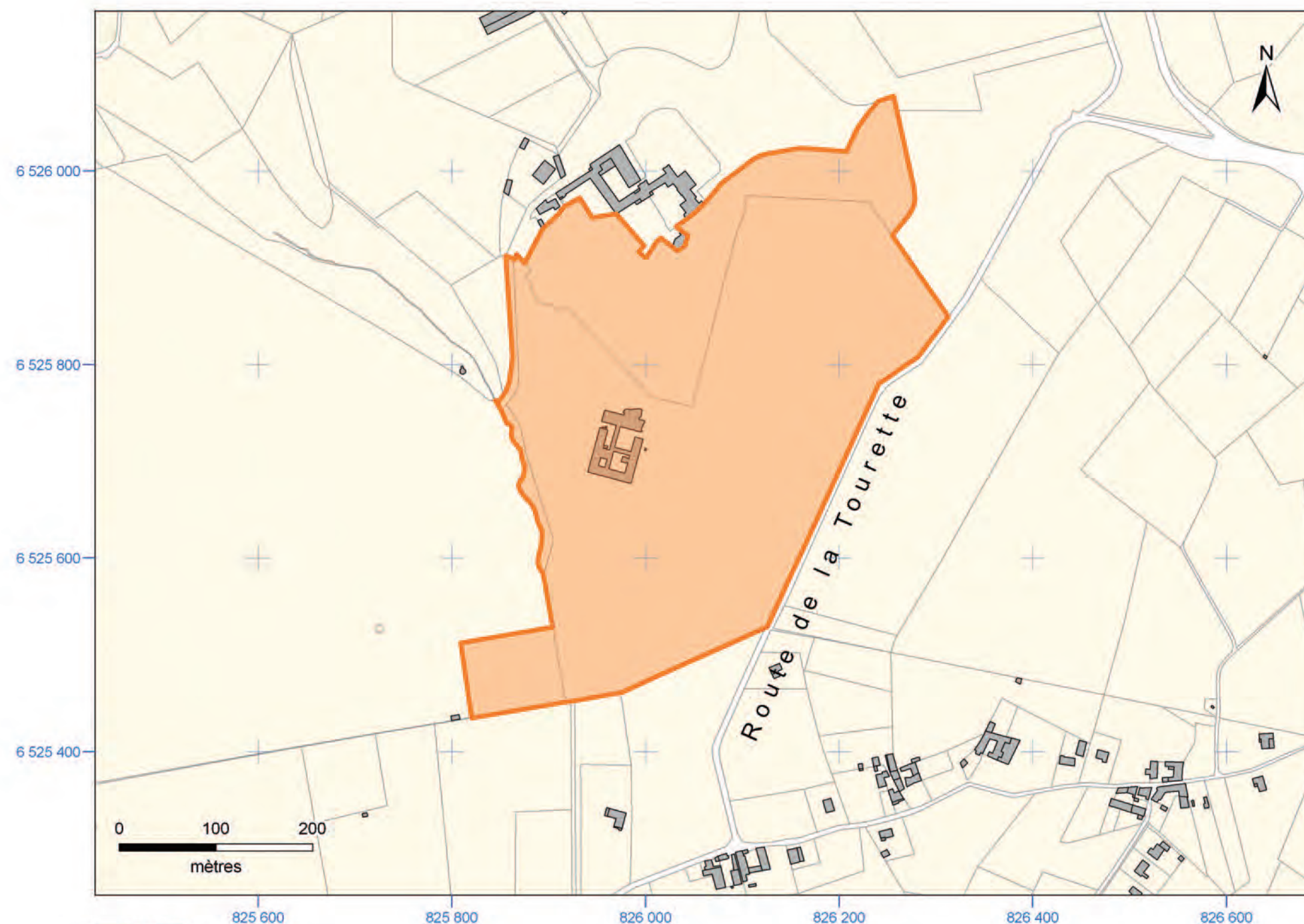


The Property and Buffer Zone





## 15 a - Couvent Sainte-Marie-de-la-Tourette : délimitation de l'élément constitutif du Bien



Localisation du département  
du Rhône (INSEE : 69)



Localisation de la commune  
d'Eveux (INSEE : 69083)



### Légende

- élément constitutif du Bien  
(17.923 ha)
- bâtiment (cadastre)
- parcelle (cadastre)

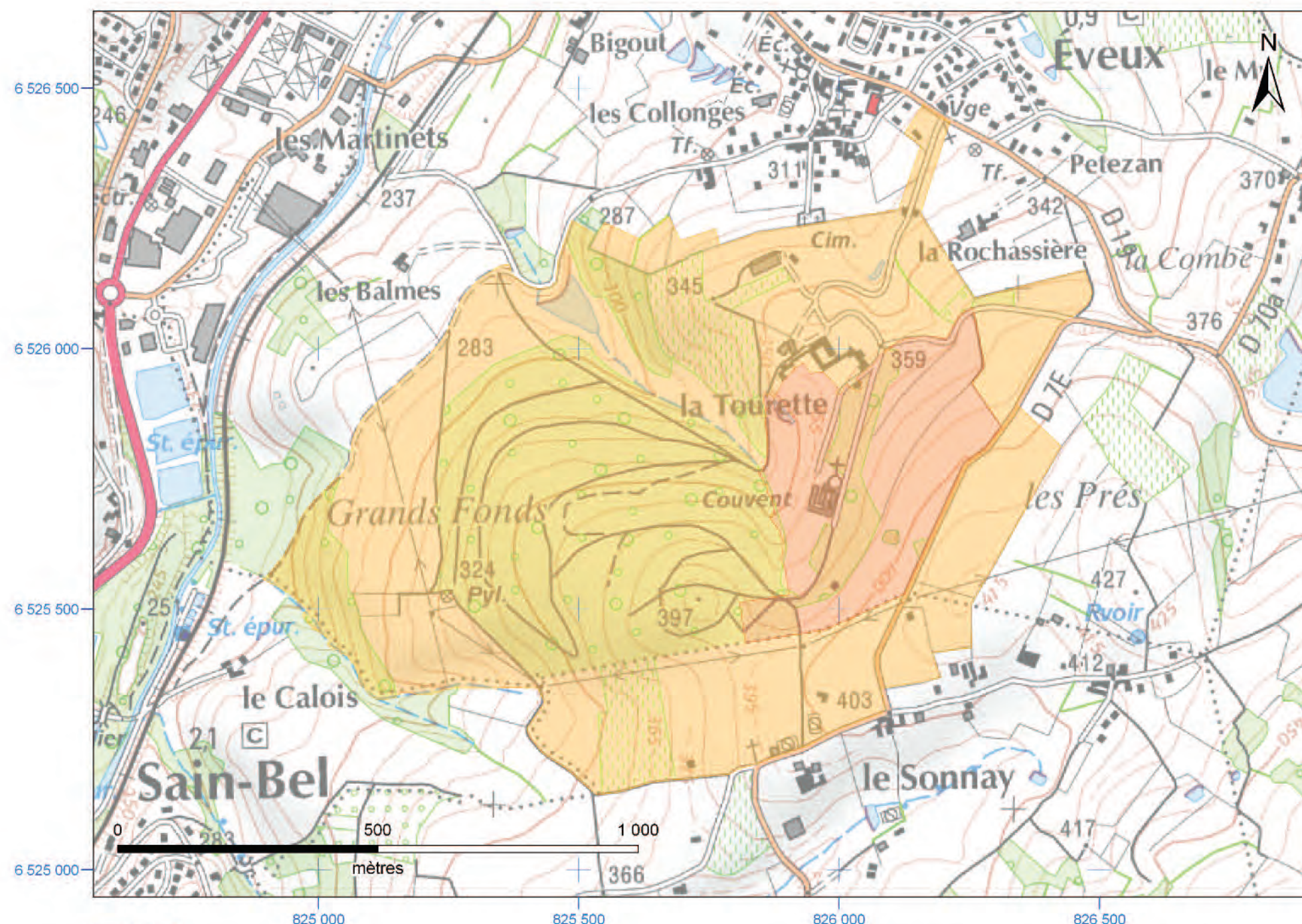


FONDATION LE CORBUSIER

Carte réalisée pour le dossier de proposition d'inscription sur la Liste du patrimoine mondial  
 Conception et réalisation : Nelly Martin - Institut Ausonius CNRS / Université de Bordeaux 3 - avril 2007  
 Mises à jour : Guillaume Sodezza - Agence d'urbanisme de la région stéphanoise, Epures - septembre 2010 - Juin 2014  
 Sources des données patrimoniales : Ministère de la culture et de la communication  
 Sources des fonds cartographiques : BDparcellaire® ©IGN 2013 / BdCarto® ©IGN 2013 / GéoFLA Départements ©IGN 2013  
 Coordonnées planimétriques exprimées en mètres - projection cartographique française : Lambert 93



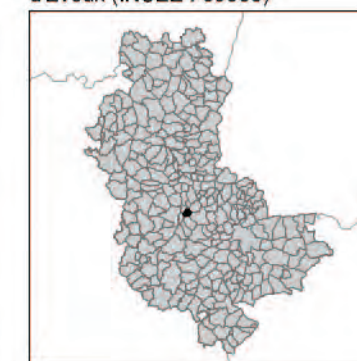
## 15 b - Couvent Sainte-Marie-de-la-Tourette : délimitation de l'élément constitutif du Bien et de sa zone tampon



Localisation du département  
du Rhône (INSEE : 69)



Localisation de la commune  
d'Eveux (INSEE : 69083)



**Proposition d'inscription  
(superficies en hectares)**

**élément constitutif du Bien**

**(17.923 ha)**

**zone tampon (99.872 ha)**

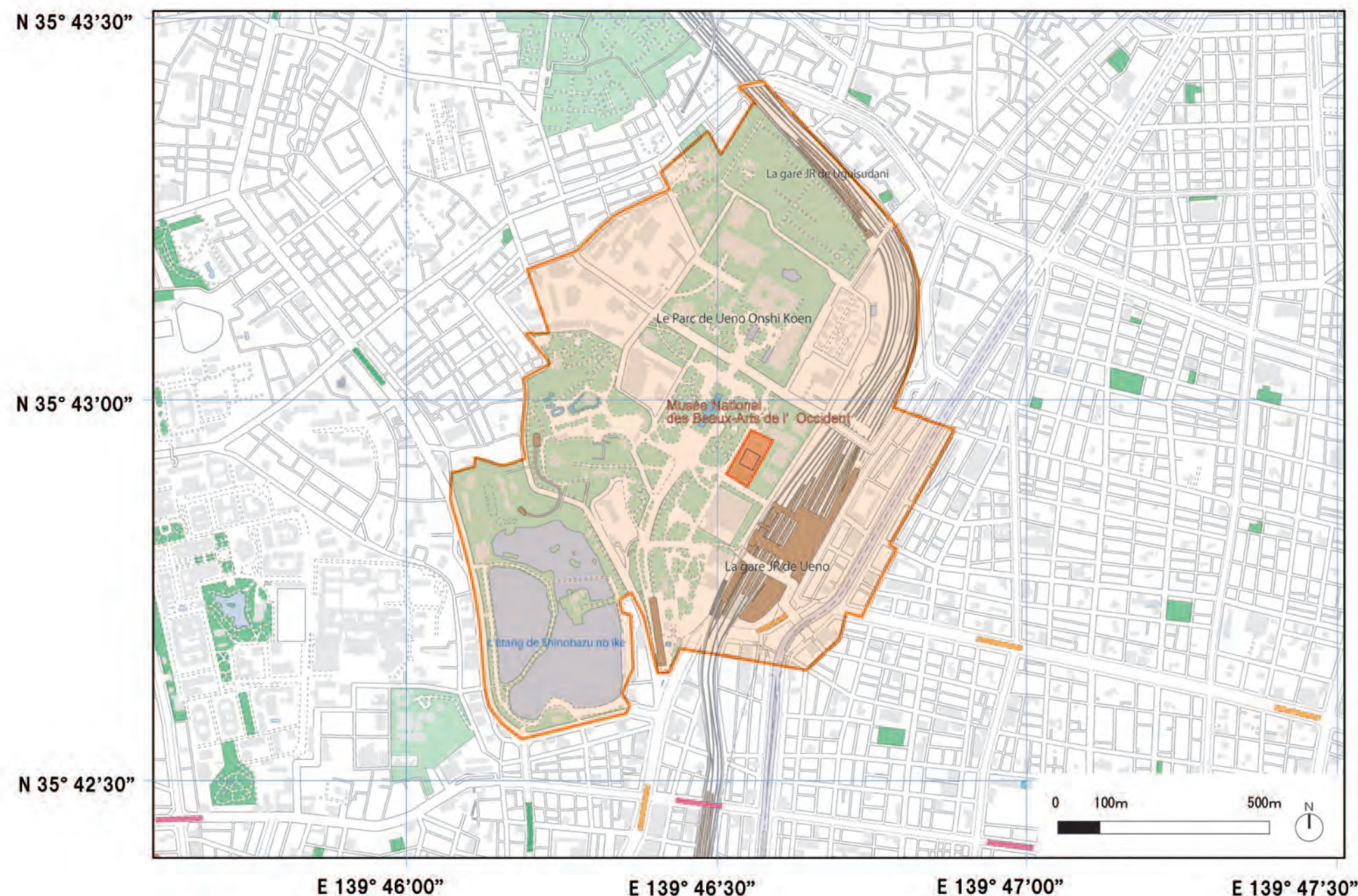


**FONDATION LE CORBUSIER**

Carte réalisée pour le dossier de proposition d'inscription sur la Liste du patrimoine mondial  
Conception et réalisation : Nelly Martin - Institut Ausonius CNRS / Université de Bordeaux 3 - avril 2007  
Mises à jour : Guillaume Sodezza - Agence d'urbanisme de la région stéphanoise, Epures - septembre 2010 - Juin 2014  
Sources des données patrimoniales : Ministère de la culture et de la communication  
Sources des fonds cartographiques : Scan25® ©IGN 2013 / BdCarto® ©IGN 2013 / GéoFLA Départements ©IGN 2013  
Coordonnées planimétriques exprimées en mètres - projection cartographique française : Lambert 93



# N°16 Musée National des Beaux-Arts de l'Occident: Délimitation de l'élément constitutif du Bien et de sa zone tampon



Localisation de la Métropole de Tokyo



Localisation de la Ville de Taito



- élément constitutif du Bien (0.93ha)
- zone tampon (116.17ha)

coordonnées (WGS 84):  
E 139° 46' 33"  
N 35° 42' 55"



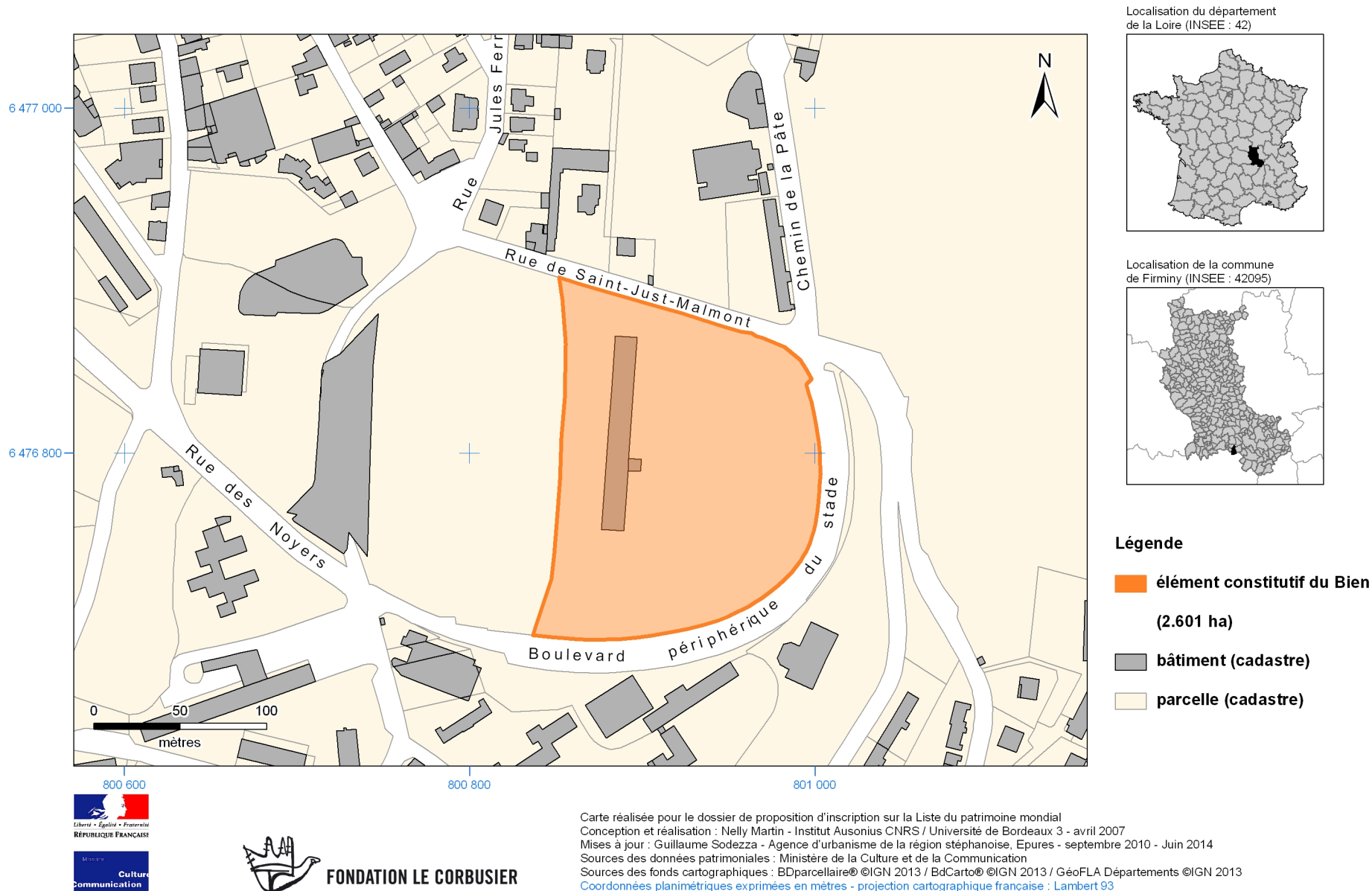
Ville de Taito

Carte réalisée par la Ville de Taito – 10 Dec. 2014

Source des fond cartographique : Cette carte est faite sur la base de 'la Carte Topographique 1/10,000', publiée par GSI (Geospatial Information Authority of Japan)

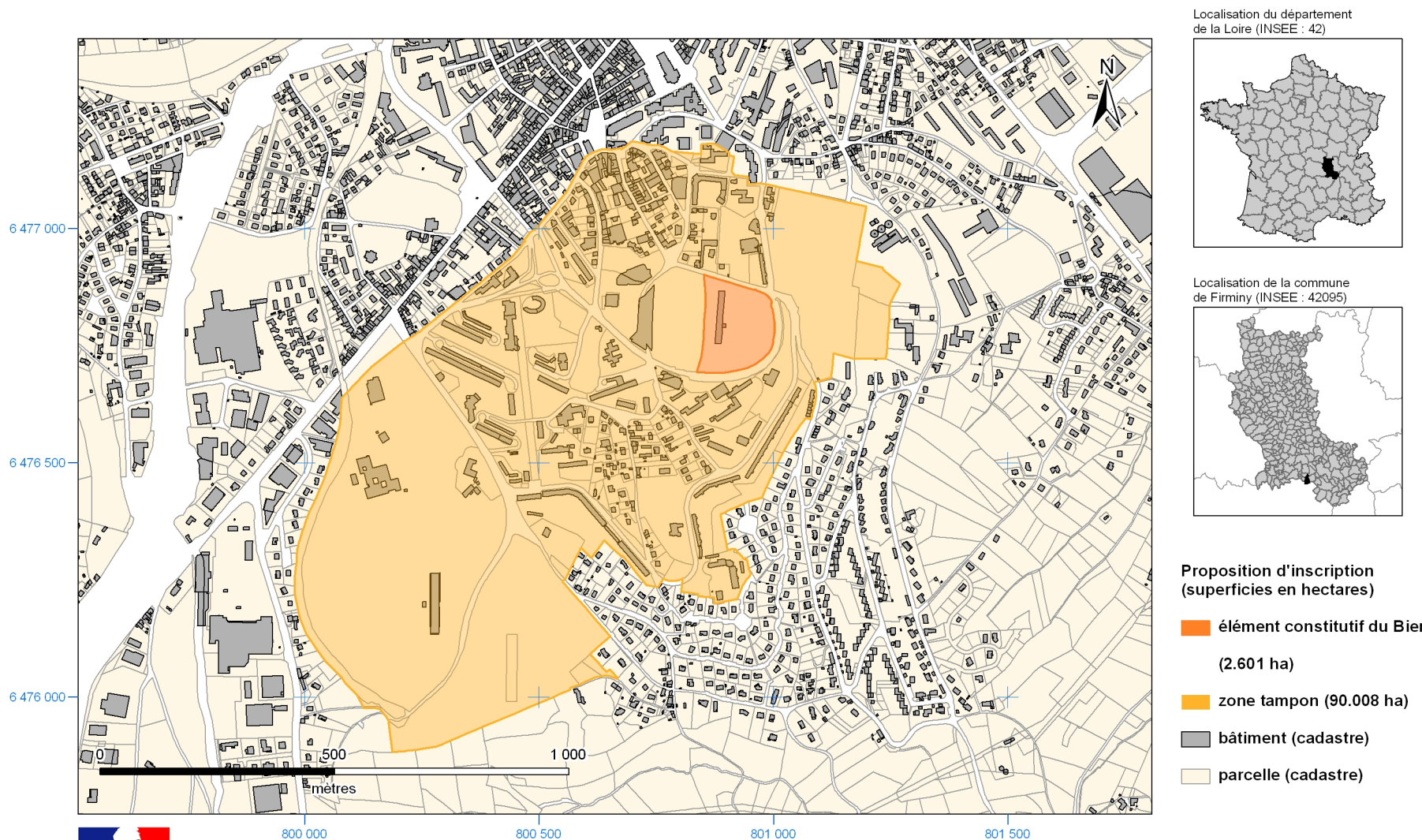


## 17 a - Maison de la Culture de Firminy : délimitation de l'élément constitutif du Bien





## 17 b - Maison de la Culture de Firminy : délimitation de l'élément constitutif du Bien et de sa zone tampon



FONDATION LE CORBUSIER

Carte réalisée pour le dossier de proposition d'inscription sur la Liste du patrimoine mondial  
 Conception et réalisation : Nelly Martin - Institut Ausonius CNRS / Université de Bordeaux 3 - avril 2007  
 Mises à jour : Guillaume Sodezza - Agence d'urbanisme de la région stéphanoise, Epures - septembre 2010 - Juin 2014  
 Sources des données patrimoniales : Ministère de la culture et de la communication  
 Sources des fonds cartographiques : BDparcellaire© IGN 2013 / BdCarto© IGN 2013 / GéoFLA Départements ©IGN 2013  
 Coordonnées planimétriques exprimées en mètres - projection cartographique française : Lambert 93